



**АДМИНИСТРАЦИЯ МУНИЦИПАЛЬНОГО ОБРАЗОВАНИЯ  
СОСНОВОБОРСКИЙ ГОРОДСКОЙ ОКРУГ ЛЕНИНГРАДСКОЙ ОБЛАСТИ**

---

**ПОСТАНОВЛЕНИЕ**

от 23/01/2020 № 103

О внесении изменений в постановление администрации  
Сосновоборского городского округа от 13.10.2017 № 2306  
«Об утверждении Схемы размещения рекламных конструкций  
на территории муниципального образования  
Сосновоборский городской округ Ленинградской области»

В целях реализации на территории муниципального образования Сосновоборский городской округ Ленинградской области Федерального закона Российской Федерации от 06.10.2006 № 38-ФЗ «О рекламе», во исполнение постановления Правительства Ленинградской области от 20.03.2014 № 69 «О мерах по реализации Федерального закона «О рекламе» и внесении изменений в постановление Правительства Ленинградской области от 04.05.2009 № 125 «О реорганизации комитета по информационно-аналитическому обеспечению Ленинградской области»; с учетом государственного стандарта Российской Федерации, принятого и введенного в действие Постановлением Госстандарта России от 22.04.2003 № 124-ст «Наружная реклама на автомобильных дорогах и территориях городских и сельских поселений. Общие технические требования к средствам наружной рекламы. Правила размещения», Сводного заключения комитета по печати и связям с общественностью Ленинградской области от 10.12.2019 № 02-3224/2019 «О предварительном согласовании изменений в схему размещения рекламных конструкций на территории муниципального образования Сосновоборский городской округ Ленинградской области», администрация Сосновоборского городского округа **п о с т а н о в л я е т:**

1. Внести изменение в постановление администрации Сосновоборского городского округа от 13.10.2017 № 2306 «Об утверждении Схемы размещения рекламных конструкций на территории муниципального образования Сосновоборский городской округ Ленинградской области»:

1.1. Утвердить Схему размещения рекламных конструкций на территории муниципального образования Сосновоборский городской округ Ленинградской области (Приложение) в новой редакции.

2. Общему отделу администрации (Смолкина М.С.) обнародовать настоящее постановление на электронном сайте городской газеты «Маяк».

3. Отделу по связям с общественностью (пресс-центр) Комитета по общественной безопасности и информации администрации (Никитина В.Г.) разместить настоящее постановление на официальном сайте Сосновоборского городского округа.

4. Настоящее постановление вступает в силу со дня официального обнародования.

5. Контроль за исполнением настоящего постановления возложить на первого заместителя главы администрации Сосновоборского городского округа Лютикова С.Г.

УТВЕРЖДЕНА  
постановлением администрации  
Сосновоборского городского округа  
от 23/01/2020 № 103  
(Приложение)

СХЕМА  
размещения рекламных конструкций  
на территории муниципального образования  
Сосновоборский городской округ Ленинградской области  
(наименование муниципального образования Ленинградской области)

## СОДЕРЖАНИЕ

<b>№ п/п</b>	<b>Наименование документа</b>	<b>Листов</b>
1	Пояснительная записка	2
2	Типологии рекламных конструкций	4
3	Картографические материалы с разметкой рекламных конструкций	45
4	Перечень адресов установки и эксплуатации рекламных конструкций	7
5	Фотоматериалы	43

## ПОЯСНИТЕЛЬНАЯ ЗАПИСКА

Схема размещения рекламных конструкций на территории Сосновоборского городского округа сформирована с учетом положений следующих нормативных документов:

1. Земельный кодекс Российской Федерации «Земельный кодекс Российской Федерации» от 25.10.2001 г. № 136-ФЗ (с изм. и доп., вступ. в силу с 19.10.2015 г.);
2. Федеральный закон от 25.10.2001 г. № 137-ФЗ «О введении в действие Земельного кодекса Российской Федерации» (ред. от 08.06.2015 г.);
3. Федеральный закон от 13.03.2006 г. № 38-ФЗ (ред. от 08.03.2015 г.) «О рекламе» (с изм. и доп., вступ. в силу с 01.10.2015 г.);
4. Федеральный закон от 18.06.2001 г. № 78-ФЗ «О землеустройстве»;
5. Постановление правительства ЛО от 20.03.2014 № 69 (ред. от 03.02.2015 г.) «О мерах по реализации Федерального закона «О рекламе»» и внесении изменений в постановление Правительства ЛО от 04.05.2009 г. № 125 «О реорганизации комитета по информационно-аналитическому обеспечению ЛО»;
6. ГОСТ Р 52044-2003. Государственный стандарт Российской Федерации «Наружная реклама на автомобильных дорогах и территориях городских и сельских поселений. Общие технические требования к средствам наружной рекламы. Правила размещения» (далее по тексту ГОСТ Р 52044-2003).

Данная схема размещения рекламных конструкций содержит:

1. Пояснительную записку;
2. Схему размещения рекламных конструкций;
3. Перечень адресов;
4. Картографический материал;
5. Фотоматериалы.

В схеме размещения рекламных конструкций отражены сведения обо всех отдельно стоящих рекламных конструкциях. Каждая конструкция на схеме выделена графическим и цветовым обозначением с указанием номера согласно перечню адресов.

Картографический материал представлен на листах формата А4 на котором нанесена разметка рекламных конструкций в соответствии с предусмотренными для каждого типа конструкций графическими и цветовыми обозначениями, а также с обозначением улиц, расстояния до дорожных знаков, светофоров, пересечения автомобильных дорог, остановок маршрутных транспортных средств, наземных пешеходных переходов, бровки дороги (бордюрного камня) по отношению к рекламной конструкции.

Обозначения рекламных конструкций включают информацию о площади информационного поля, количестве сторон, технологическую характеристику и имеют сквозную нумерацию. В качестве основы для разработки данного картографического материала была использована инженерно-топографическая съемка местности в масштабе 1:500, 1:1000.

Фотоматериалы выполнены по форме согласно приложению 3 Постановления правительства ЛО от 20.03.2014 № 69 (с изменениями на 15.04.2016 г.) «О мерах по реализации Федерального закона «О рекламе»». Фотоматериалы содержат номер места установки и эксплуатации рекламной конструкции, соответствующий номеру в альбоме схемы размещения рекламной конструкции, а также фотографию с привязкой (дизайн-макетом) рекламной конструкции, дающей представление о ландшафтной и архитектурной ситуации.

На территории Сосновоборского городского округа установлены:

- отдельно стоящие двухсторонние щитовые рекламные конструкции типа «Билборд» форматом 3.00 x 6.00 м в количестве 12 штук;

- отдельно стоящие односторонние щитовые рекламные конструкции типа «Билборд» форматом 3.00 x 6.00 м в количестве 2 штук;
- отдельно стоящие двухсторонние щитовые рекламные конструкции типа «Сити-формат» форматом 1.00 x 2.00 м в количестве 2 штук;
- отдельно стоящие двухсторонние щитовые рекламные конструкции типа «Сити-формат» форматом 1.20x1.80 м в количестве 5 штук;
- отдельно стоящие щитовые конструкции индивидуального изготовления различного формата в количестве 6 штук.

Рекламно-информационные конструкции типа «Сити-формат» размещены вдоль пешеходных тротуаров и проезжей части. При обследовании было выявлено, что существующие рекламные конструкции установлены в соответствии с правилами размещения средств наружной рекламы, указанных в ГОСТ Р 52044-2003 и учитывают:

- расстояния до дорожных знаков, светофоров;
- расстояния до пересечения автомобильных дорог, наземных пешеходов;
- размещения в разделительных полосах автомобильных дорог;
- расстояния до бровки дороги (бордюрного камня)

Исходя из данных, полученных в ходе обследования щитовых рекламных конструкций типа «Сити-формат», все конструкции полностью соответствуют требованиям ГОСТ Р 52044-2003.

Рекламно-информационные конструкции типа «Билборд» и конструкции индивидуального изготовления также размещены вдоль пешеходных тротуаров. При обследовании было выявлено, что существующие рекламные конструкции установлены с учетом правил размещения средств наружной рекламы, указанных в ГОСТ Р 52044-2003 и учитывают:

- расстояния до дорожных знаков, светофоров;
- расстояния до пересечения автомобильных дорог, наземных пешеходов;
- размещения в разделительных полосах автомобильных дорог;
- расстояния до бровки дороги (бордюрного камня)

Исходя из данных, полученных в ходе обследования щитовых рекламных конструкций типа «Билборд» и конструкции индивидуального изготовления, конструкции полностью соответствуют требованиям ГОСТ Р 52044-2003, что подтверждается расчетами «коридора безопасности».

#### Настоящая Схема основана на принципах:

- унификации дизайна и мест стабильного размещения рекламных конструкций;
- комплексного размещения рекламных конструкций в городской среде;
- сохранения и обогащения архитектурного облика города.

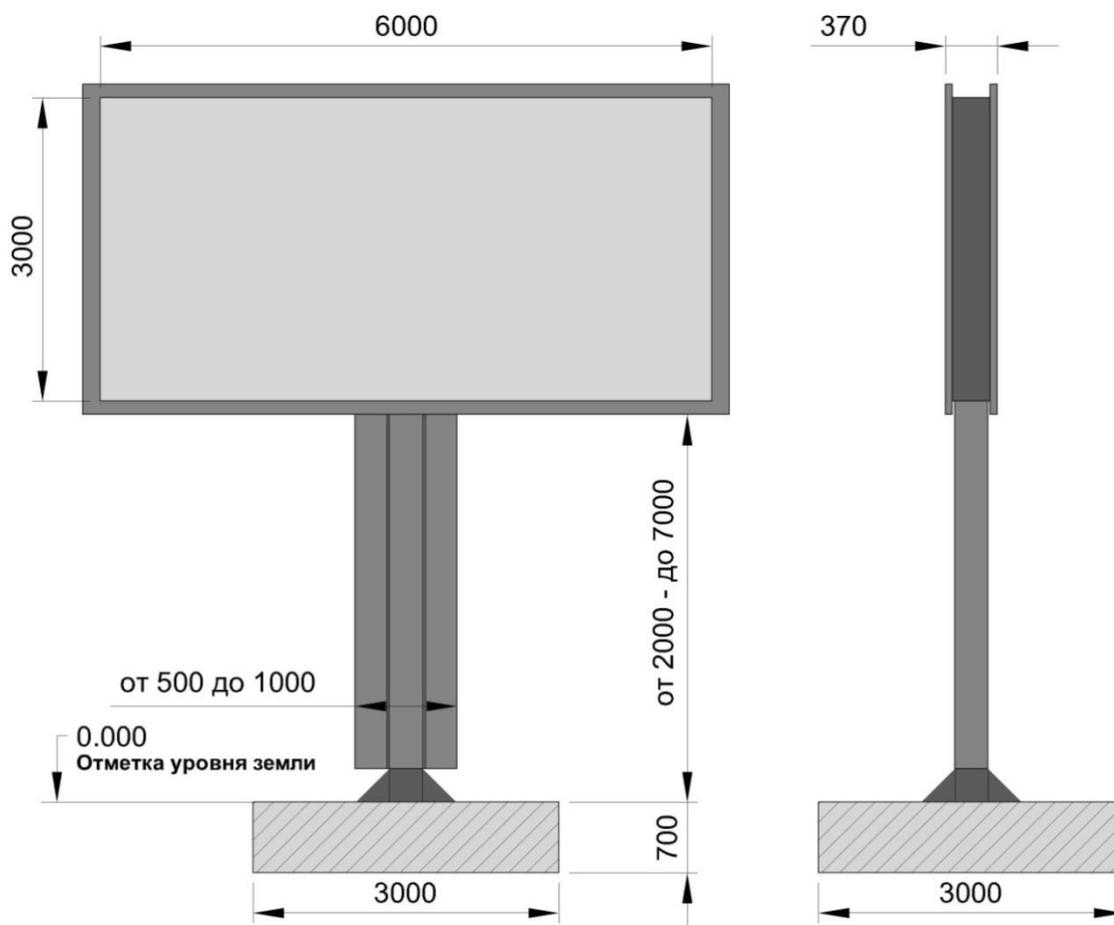
Настоящая Схема распространяется на рекламные конструкции, расположенные на земельных участках не зависимо от формы собственности, а также ином недвижимом имуществе находящемся в муниципальной собственности.

Настоящая Схема устанавливает обязательные для применения и исполнения требования к объектам и субъектам визуально-рекламного регулирования, указанным в настоящей Схеме.

Содержащиеся в настоящей Схеме обязательные требования к объектам и субъектам визуально-рекламного регулирования являются исчерпывающими, имеют прямое действие на всей территории Сосновоборского городского округа и могут быть изменены только путем внесения изменений и дополнений в настоящую Схему.

## ТИПОЛОГИИ РЕКЛАМНЫХ КОНСТРУКЦИЙ

### Отдельно стоящий рекламный щит типа «Билборд» (Эскиз)



Билборд состоит из фундамента, опоры, каркаса и информационного поля. Конструкция может иметь «Г»-образный и «Г»-образный тип. Конструктивные элементы жесткости и крепления (болтовые соединения, элементы опор, технические косынки и др.) закрываются декоративными элементами.

**Фундамент:** заглубленный или наземный. Если фундамент невозможно заглубить, его видимая часть декорируется.

**Опорная стойка:** одна или несколько стальных профильных труб квадратного или прямоугольного сечения. Высота опоры изменяется в зависимости от конкретного места установки конструкции (наличие воздушной линии, зона видимости, рельеф и т.д.).

**Облицовка:** пластик или композитный материал. Цвет подбирается по желанию заказчика..

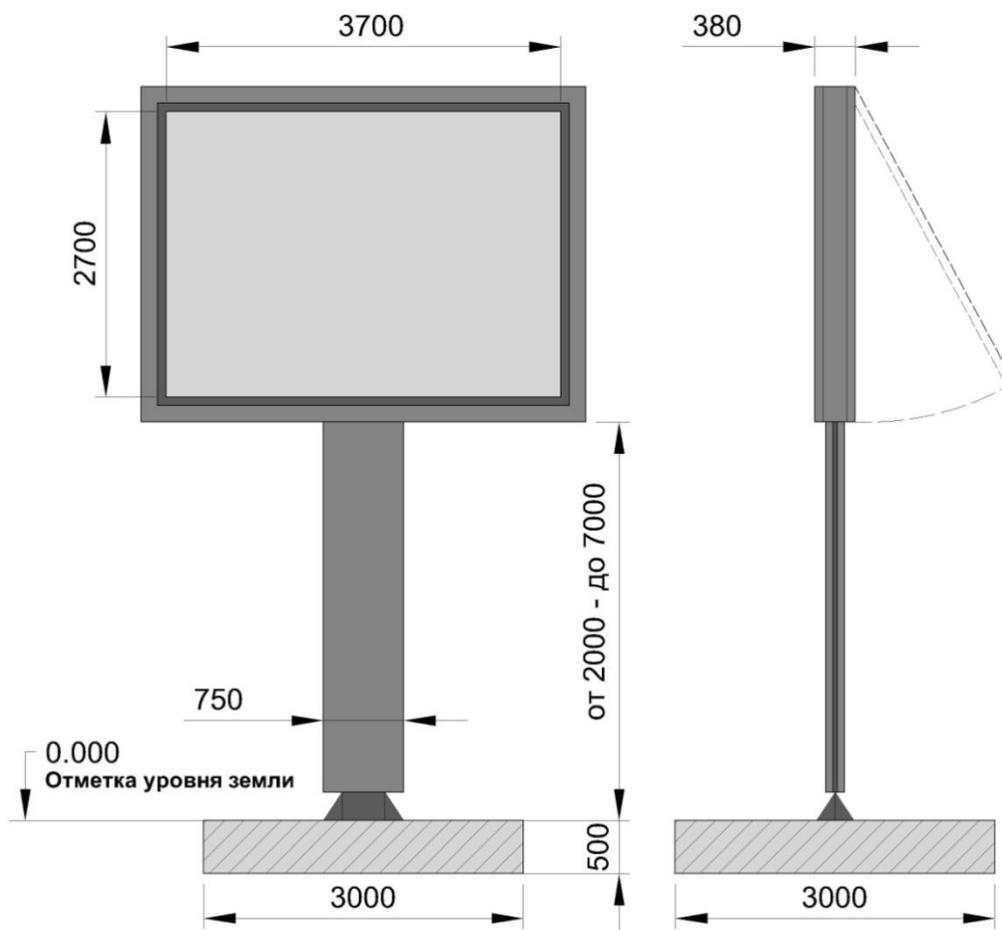
**Размер информационного поля:** 3000 x 6000 мм.

**Количество рекламных поверхностей (сторон):** одна или две. В случае, если билборд выполнен в одностороннем варианте, нерабочая поверхность закрывается профлистом.

**Освещение:** билборд может иметь внешнюю подсветку. Подключение к источнику электроснабжения осуществляется закрытым способом или воздушным – с применением самонесущего изолированного провода.

**Маркировка:** обязательная информация о владельце рекламной конструкции. Маркировка должна содержать информацию о наименовании владельца, его контактный телефон, номер рекламной конструкции, номер разрешения и договора на установку рекламной конструкции.

Отдельно стоящий рекламный щит типа «Ситиборд»  
(Эскиз)



Ситиборд состоит из фундамента, опоры, каркаса и информационного поля. Конструкция может иметь «Г»-образный и «Г»-образный тип. Конструктивные элементы жесткости и крепления (болтовые соединения, элементы опор и др.) закрываются декоративными элементами. Лицевая поверхность информационного поля застеклена. Предусмотрена скроллерная система.

**Фундамент:** заглубленный или наземный. Если фундамент невозможно заглубить, его видимая часть декорируется.

**Опорная стойка:** одна или несколько стальных профильных труб квадратного или прямоугольного сечения. Высота опоры изменяется в зависимости от конкретного места установки конструкции (наличие воздушной линии, зона видимости, рельеф и т.д.).

**Облицовка:** алюминиевый профиль и композитный материал. Цвет подбирается по желанию заказчика.

**Размер информационного поля:** 2700 x 3700 мм.

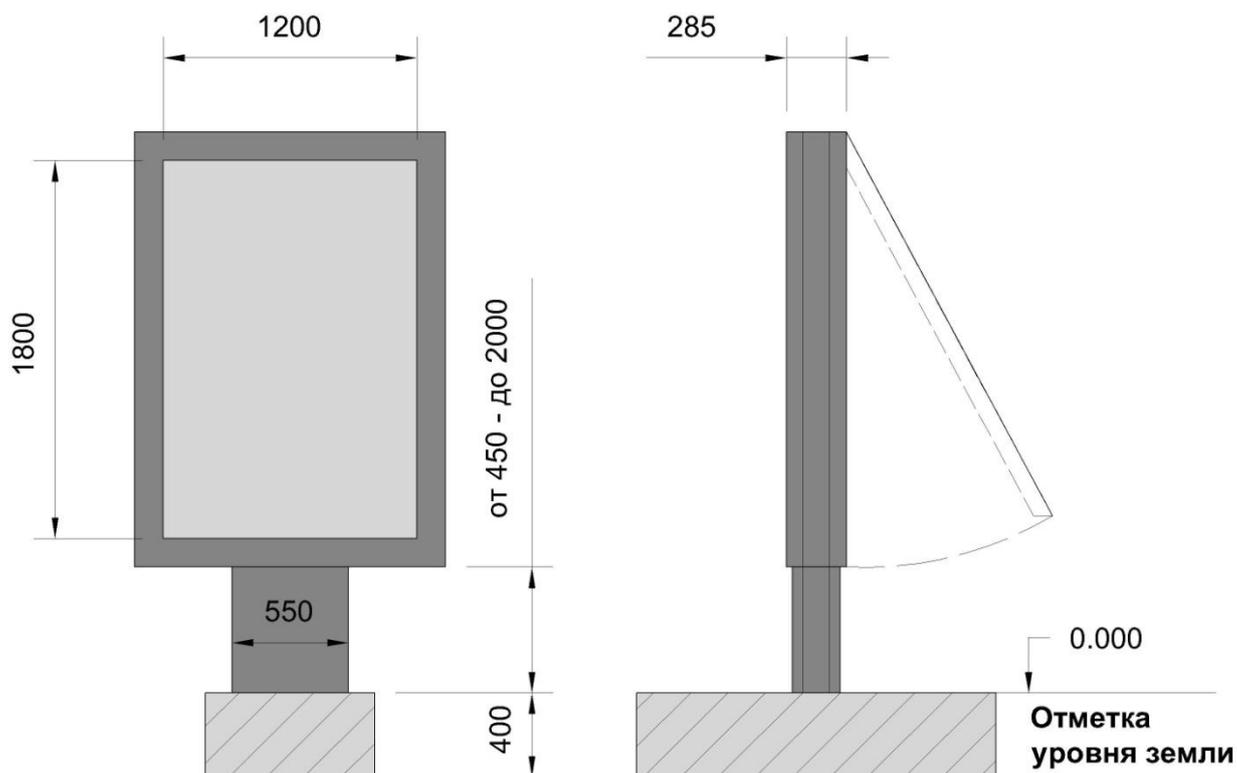
**Количество рекламных поверхностей (сторон):** одна или две. В случае, если ситиборд выполнен в одностороннем варианте, нерабочая поверхность закрывается профлистом.

**Остекление:** закаленное стекло 8 мм.

**Освещение:** ситиборд может иметь внешнюю и внутреннюю подсветку. Подключение к источнику электроснабжения осуществляется закрытым способом или воздушным – с применением самонесущего изолированного провода.

**Маркировка:** обязательная информация о владельце рекламной конструкции. Маркировка должна содержать информацию о наименовании владельца, его контактный телефон, номер рекламной конструкции, номер разрешения и договора на установку рекламной конструкции.

Отдельно стоящий рекламный щит типа «Сити-формат»  
(Эскиз)



Сити-формат состоит из фундамента, опоры, каркаса и информационного поля. Конструктивные элементы жесткости и крепления (болтовые соединения, элементы опор и др.) закрываются декоративными элементами. Лицевая поверхность информационного поля застеклена. Предусмотрена скроллерная система.

**Фундамент:** заглубленный или наземный. Если фундамент невозможно заглубить, его видимая часть декорируется.

**Опорная стойка:** стальная профильная труба прямоугольного сечения, облицованная декоративной панелью. Высота опоры изменяется в зависимости от конкретного места установки конструкции (наличие воздушной линии, зона видимости, рельеф и т.д.).

**Облицовка:** алюминиевый профиль или композитный материал. Цвет подбирается по желанию заказчика.

**Размер информационного поля:** 1200 x 1800 мм.

**Количество рекламных поверхностей (сторон):** одна или две. В случае, если сити-формат выполнен в одностороннем варианте, нерабочая поверхность закрывается профлистом.

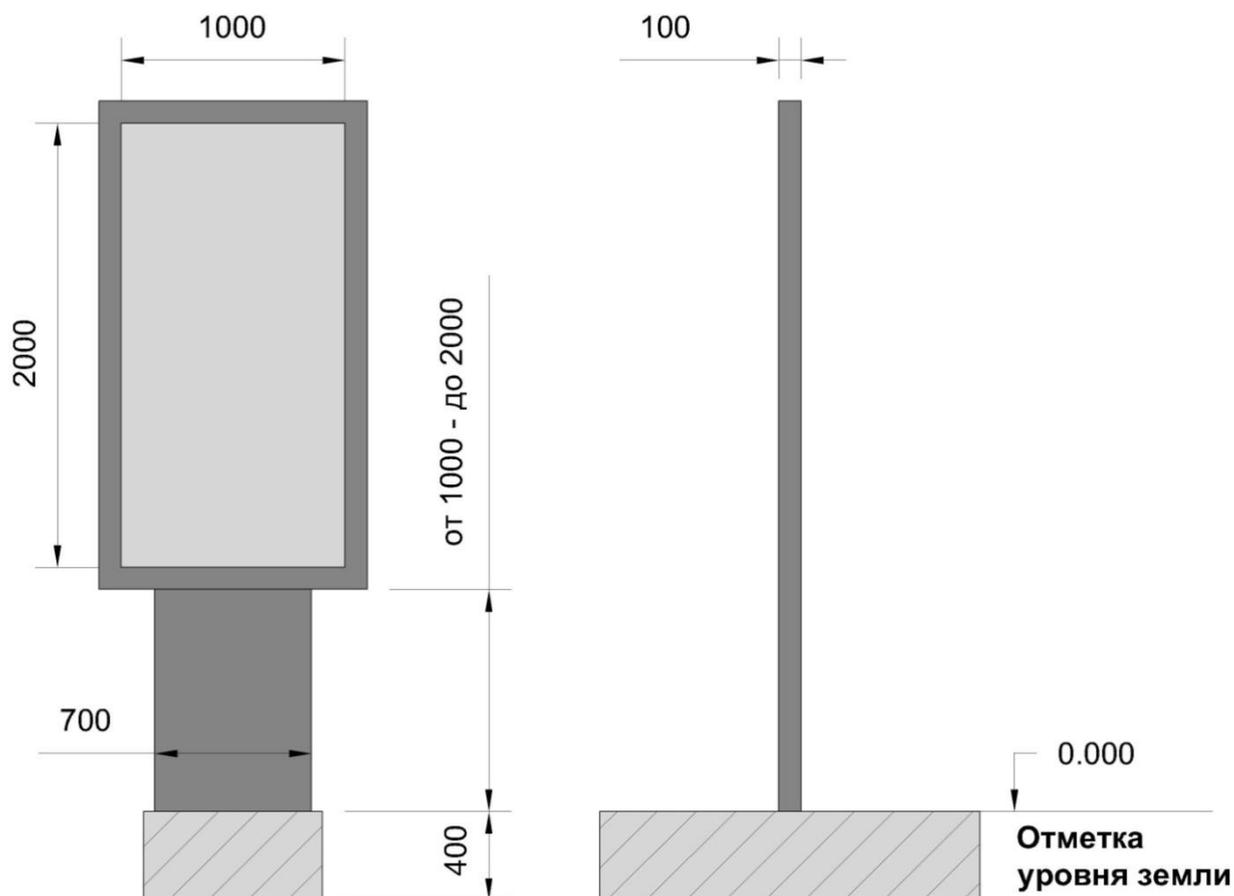
**Остекление:** закаленное стекло.

**Освещение:** сити-формат может иметь внешнюю и внутреннюю подсветку. Подключение к источнику электроснабжения осуществляется закрытым способом или воздушным – с применением самонесущего изолированного провода.



**Маркировка:** обязательная информация о владельце рекламной конструкции. Маркировка должна содержать информацию о наименовании владельца, его контактный телефон, номер рекламной конструкции, номер разрешения и договора на установку рекламной конструкции.

Отдельно стоящий рекламный щит типа «Сити-формат»  
(Эскиз)



Сити-формат состоит из фундамента, опоры, каркаса и информационного поля. Конструктивные элементы жесткости и крепления (болтовые соединения, элементы опор и др.) закрываются декоративными элементами.

**Фундамент:** заглубленный.

**Опорная стойка:** изготавливается из листовой стали. Высота опоры изменяется в зависимости от конкретного места установки конструкции (наличие воздушной линии, зона видимости, рельеф и т.д.).

**Облицовка:** листовая сталь, цвет серый.

**Размер информационного поля:** 1000 x 2000 мм.

**Количество рекламных поверхностей (сторон):** две.

**Маркировка:** обязательная информация о владельце рекламной конструкции. Маркировка должна содержать информацию о наименовании владельца, его контактный телефон, номер рекламной конструкции, номер разрешения и договора на установку рекламной конструкции.

Отдельно стоящие рекламные конструкции индивидуального изготовления выполняются в соответствии с дизайн-проектом и техническими нормами.

## КАРТОГРАФИЧЕСКИЕ МАТЕРИАЛЫ С РАЗМЕТКОЙ РЕКЛАМНЫХ КОНСТРУКЦИЙ

### Условные обозначения:

 - Рекламная конструкция формата 2 х 1 м (существующая)

 - Рекламная конструкция формата 1,8 х 1,2 м (существующая)

 - Рекламная конструкция формата 1,8 х 1,2 м (перспективная)


 - Рекламная конструкция формата 2,7 х 3,7 м (перспективная)

 - Рекламная конструкция формата 3 х 6 м (существующая)

 - Рекламная конструкция формата 3 х 6 м (перспективная)

 - Рекламная конструкция индивидуального изготовления (существующая)

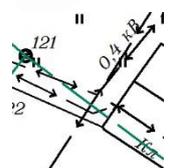
 - Рекламная конструкция индивидуального изготовления (перспективная)

 /  - Рекламная конструкция размещаемая на частной территории (существующая / перспективная)

 - Светофор

 - Дорожный знак

 - Наземный пешеходный переход

 - Инженерные сети и коммуникации

$S_{уст}^p$  – расстояние от места установки рекламной конструкции до линии установки дорожного знака, м;

$l_b$  – 1/2 ширины полосы движения, м;

$P_{уст}^p$  – расстояние от края проезжей части до ближайшей точки проекции рекламной конструкции, м;

$h_{д.з}$  – габаритная высота дорожного знака над уровнем проезжей части, м;

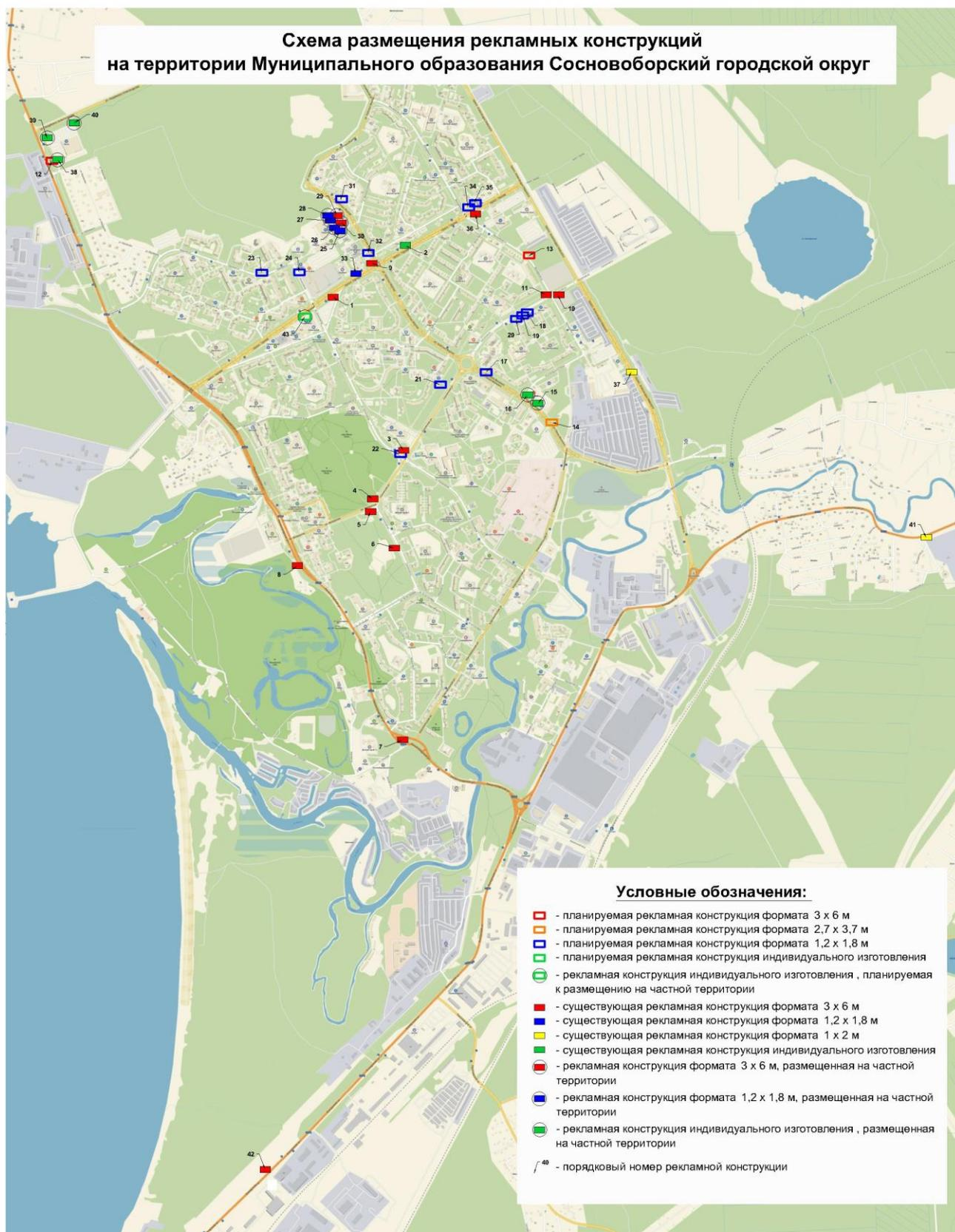
$h_b$  – высота уровня глаз водителя над уровнем проезжей части, м;

$l_{д.з}$  – расстояние от края проезжей части до дальней горизонтальной проекции дорожного знака, м;

$S_{без}$  – расстояние безопасного торможения (остановочный путь), м;

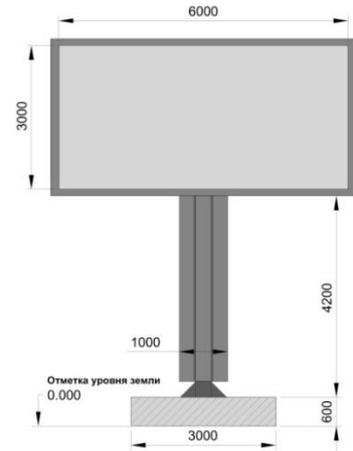

$h_p$  – высота рекламной конструкции (от уровня проезжей части до нижнего края информационного поля), м;

$R_{зк}^{без}$  – минимальное расстояние от середины крайней полосы движения, при котором обеспечивается видимость дорожного знака, м.

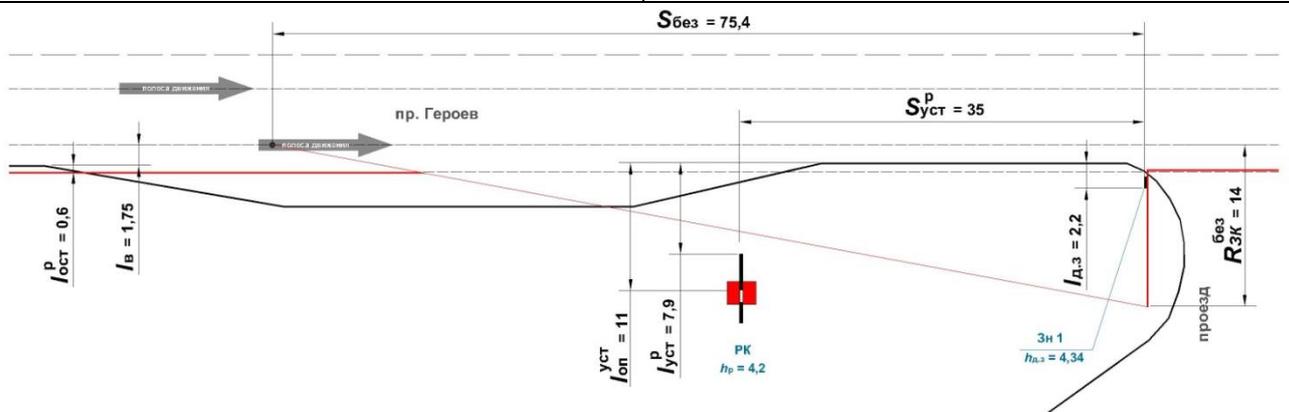


# № 1

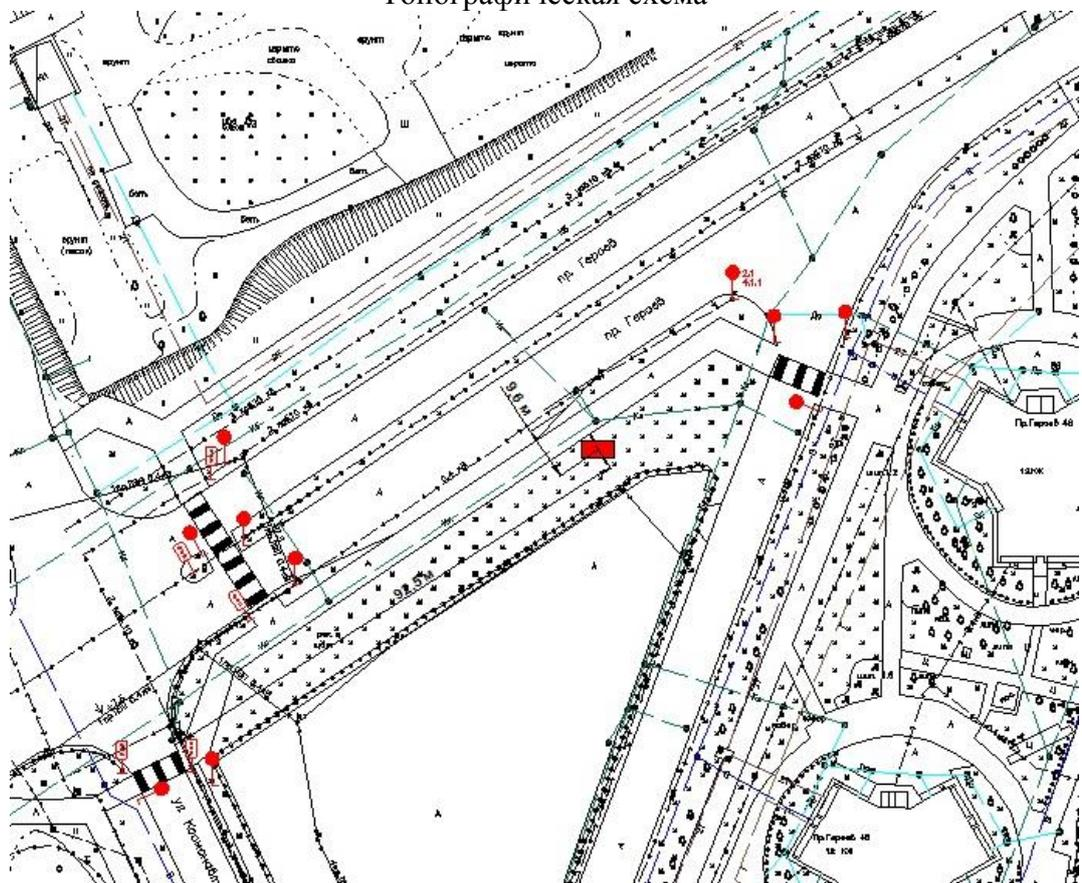
Адрес размещения рекламной конструкции:  
г. Сосновый Бор, пр. Героев у д.48, справа



двусторонний «Т»-образный билборд –  $3 \times 6$  м общая  $S = 36 \text{ м}^2$

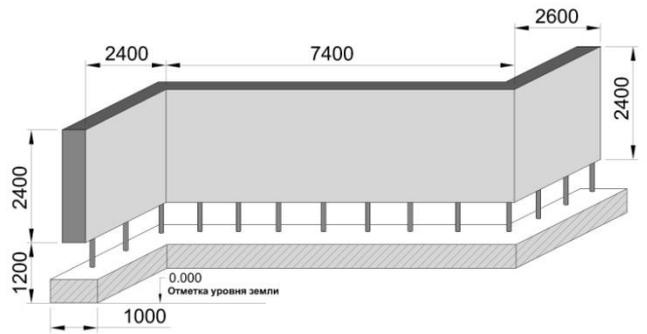


## Топографическая схема

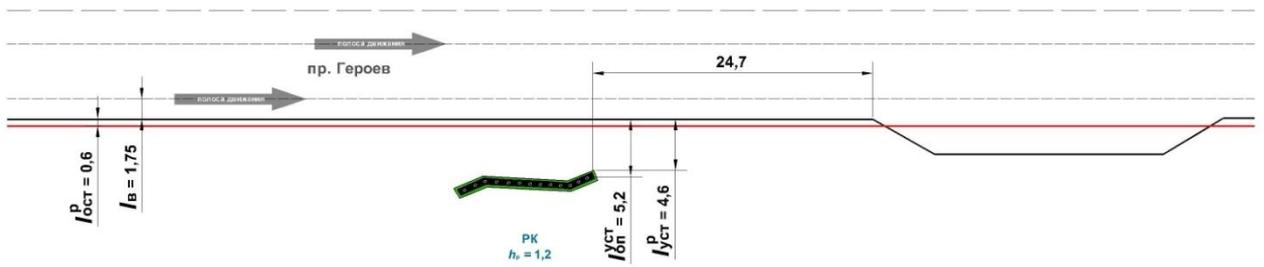


## № 2

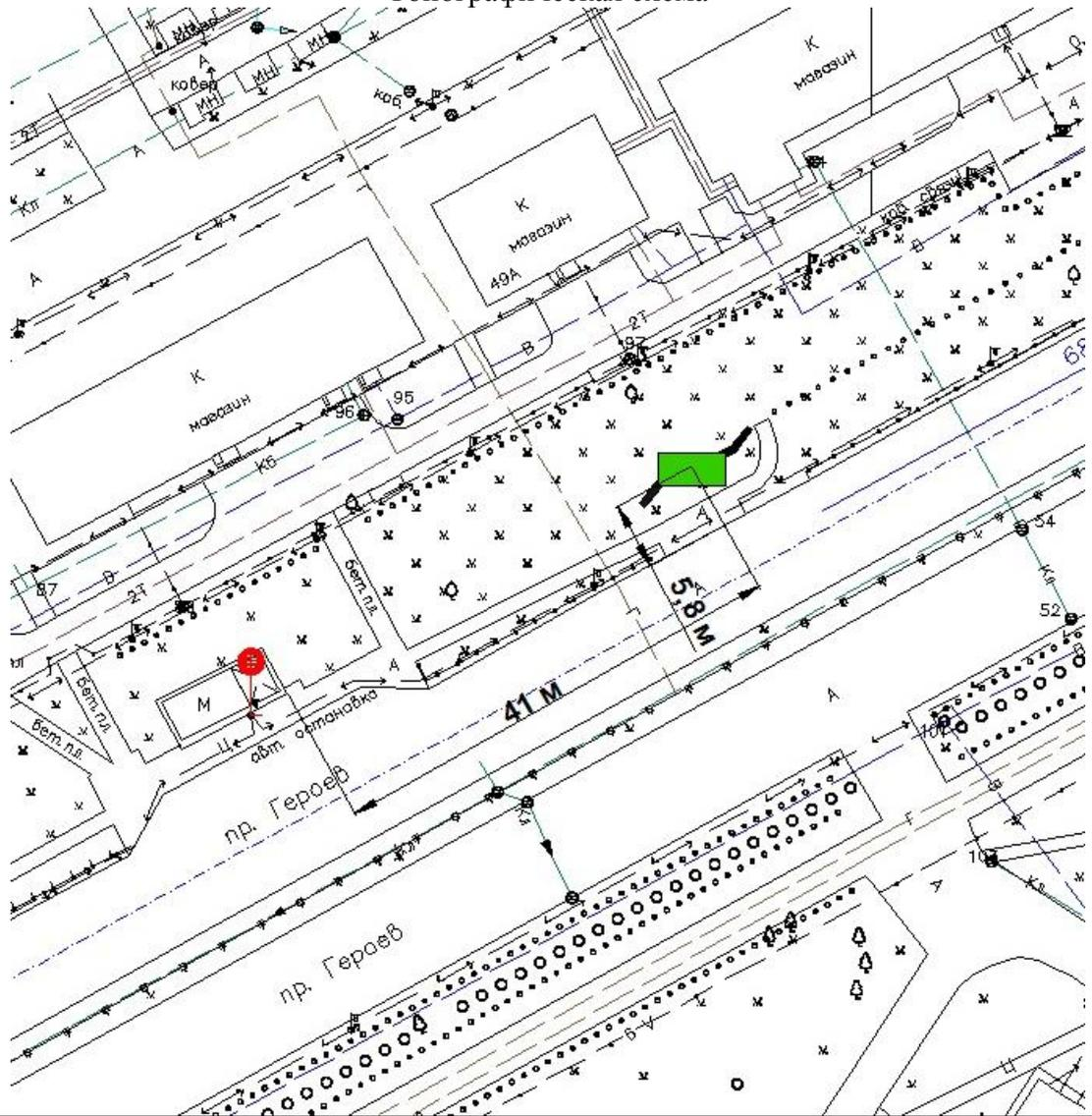
Адрес размещения рекламной конструкции:  
г. Сосновый Бор, пр. Героев у д.49а, слева



двусторонний «Z»-образный щит – 2,4x12,4 м общая S = 59,52 м<sup>2</sup>

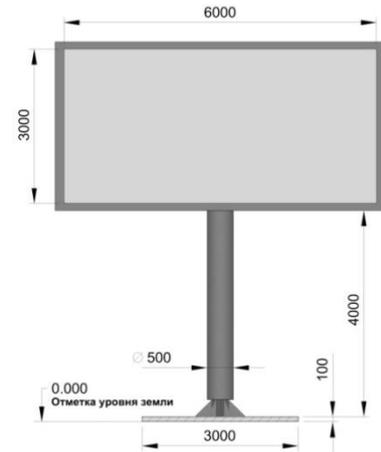


### Топографическая схема

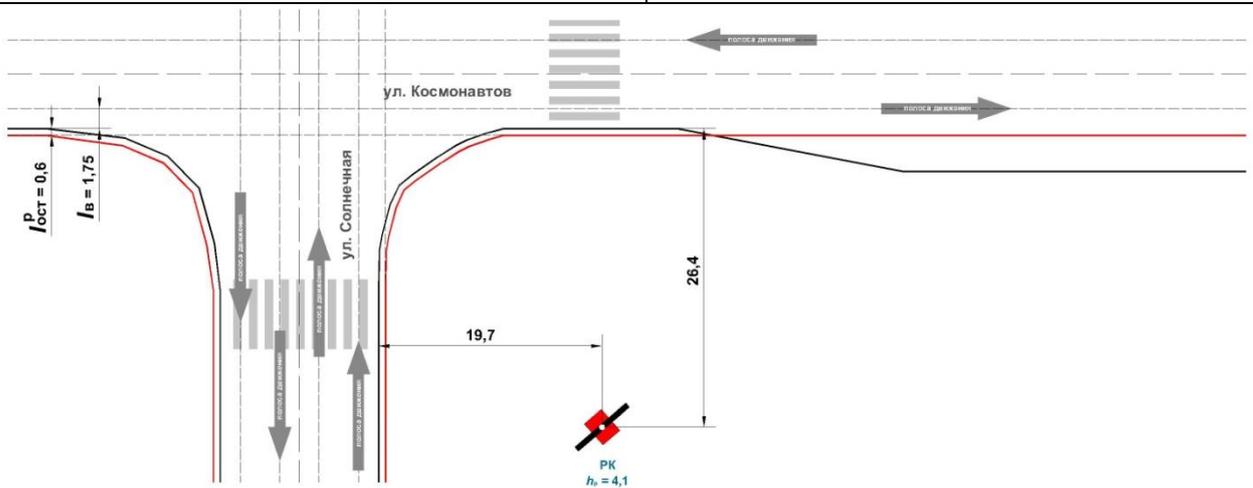


### № 3

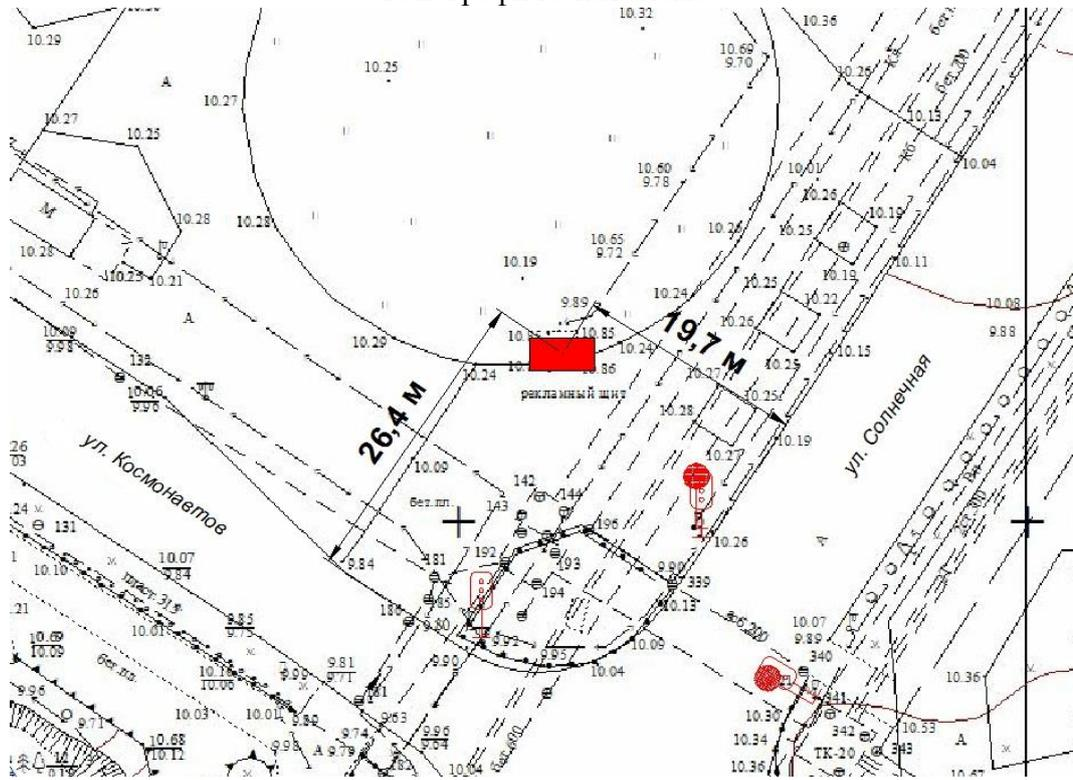
Адрес размещения рекламной конструкции:  
г. Сосновый Бор, пересечение ул. Космонавтов  
и ул. Солнечная у д.12, слева (в районе ТРК  
«Галактика»)



двусторонний «Т»-образный билборд с электронным  
табло – 3х6 м, общая  $S = 36 \text{ м}^2$

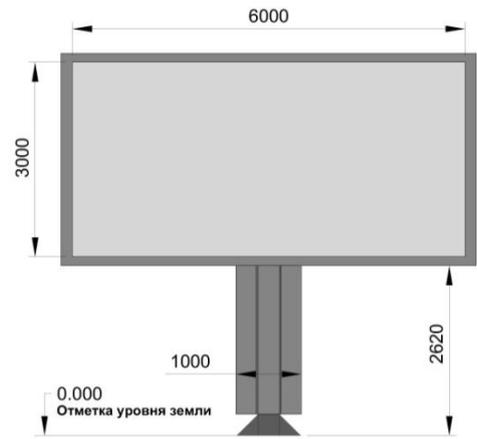


### Топографическая схема

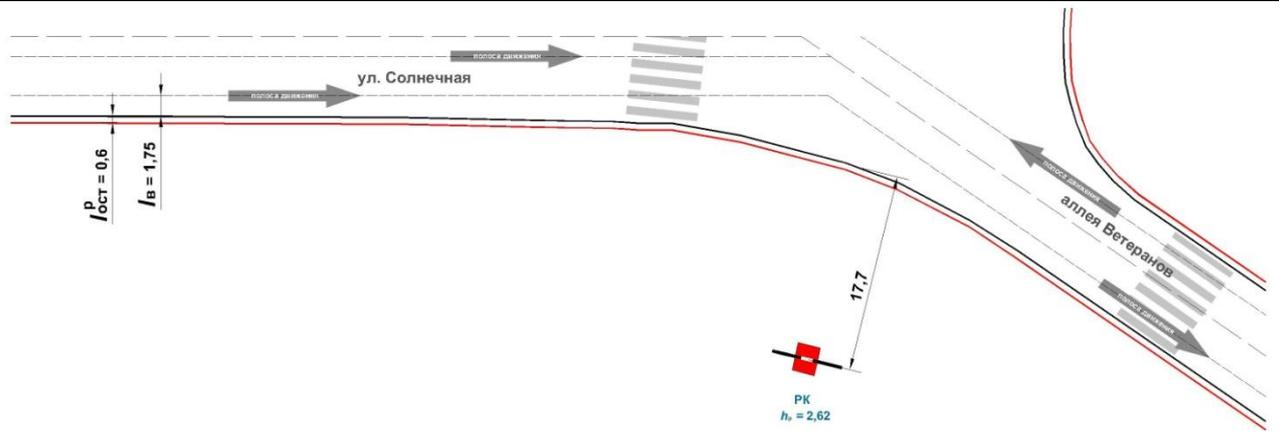


### № 4

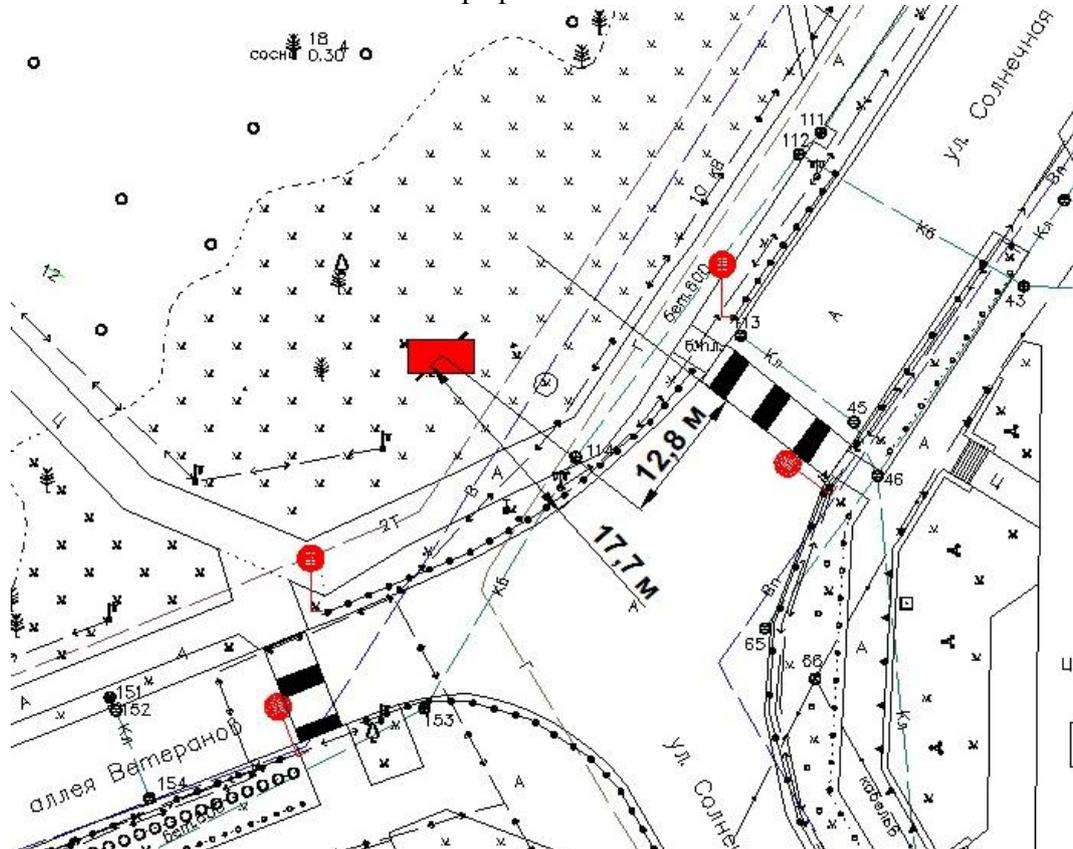
Адрес размещения рекламной конструкции:  
г. Сосновый Бор, пересечение ул. Солнечная  
и аллеи Ветеранов (в районе парка «Белые  
Пески»)



односторонний «Т»-образный билборд – 3х6 м общая  
 $S = 18 \text{ м}^2$

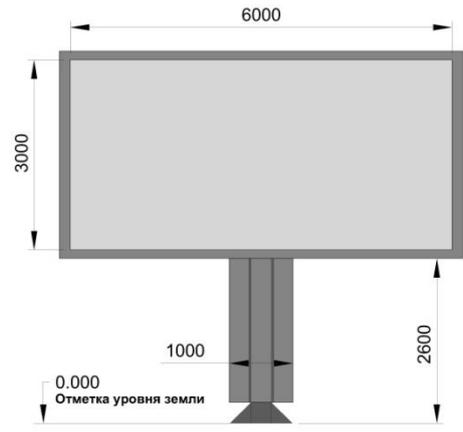


### Топографическая схема

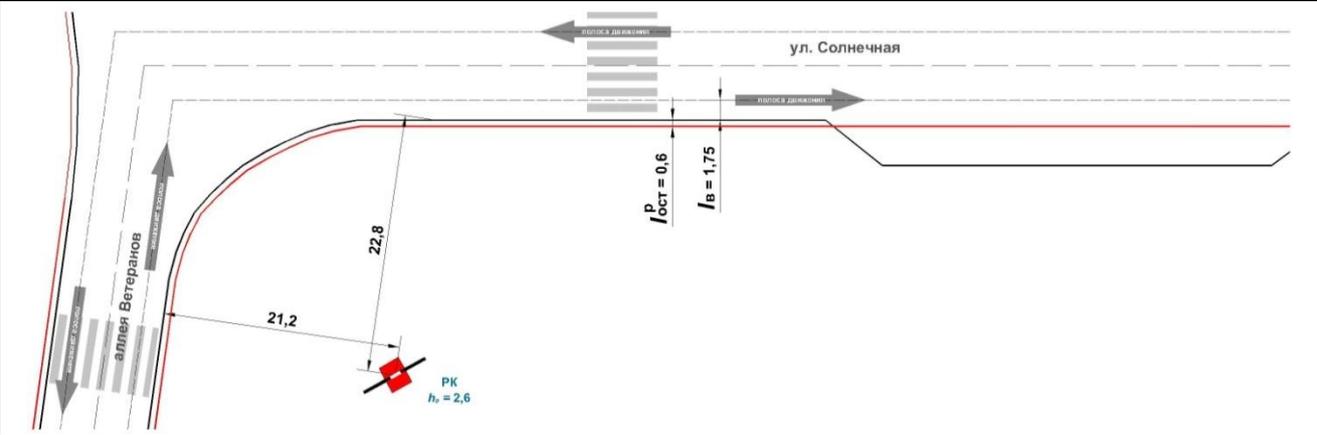


### № 5

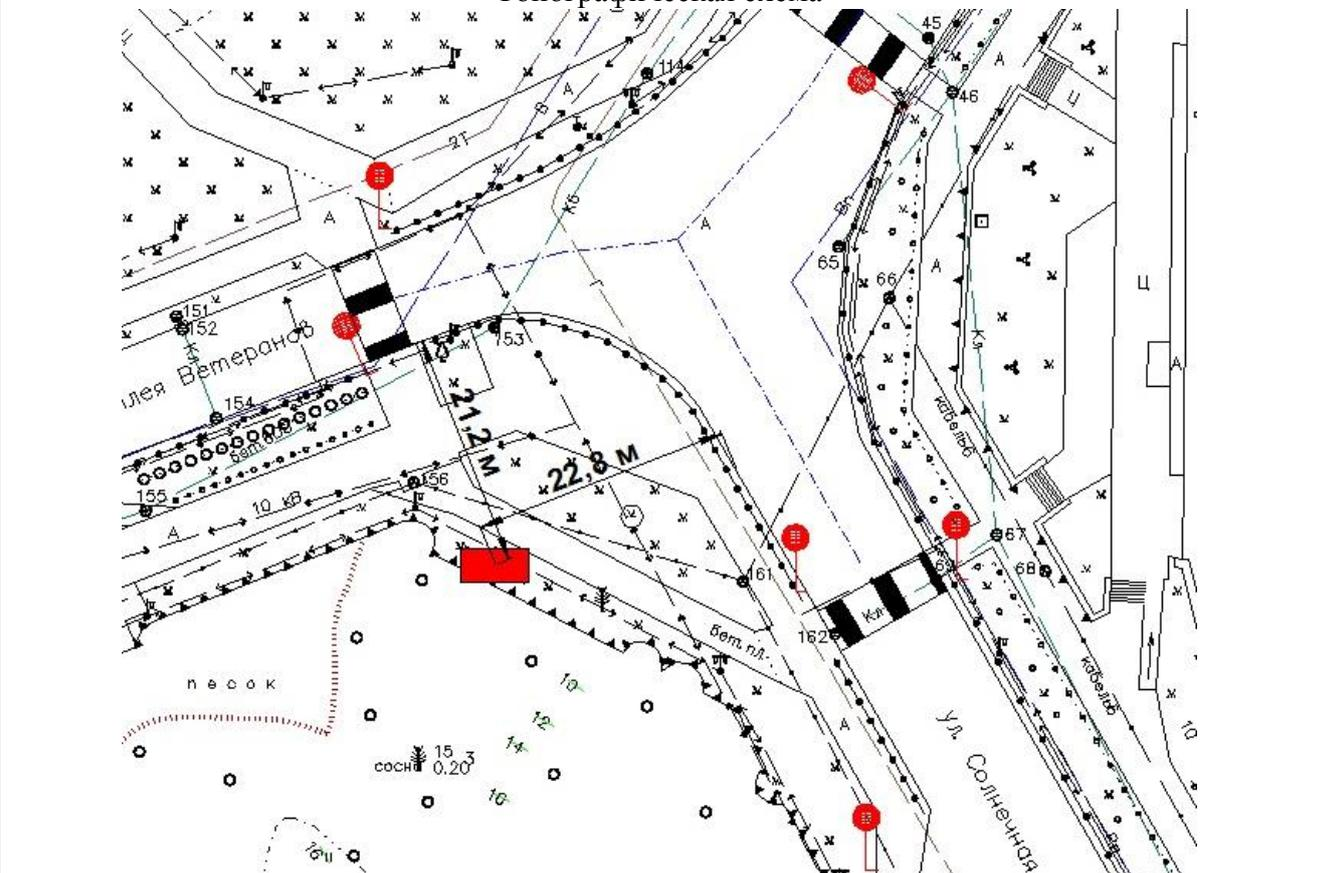
Адрес размещения рекламной конструкции: г. Сосновый Бор, пересечение ул. Солнечная и аллеи Ветеранов



односторонний «Т»-образный билборд – 3х6 м общая  $S = 18 \text{ м}^2$



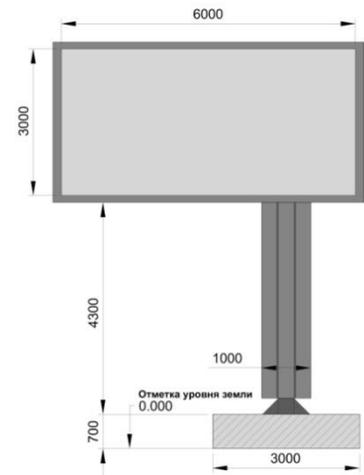
Топографическая схема



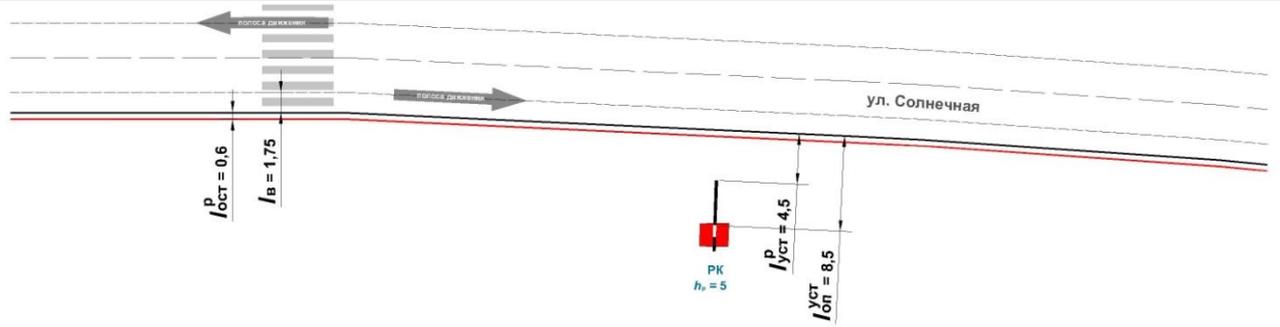


## № 6

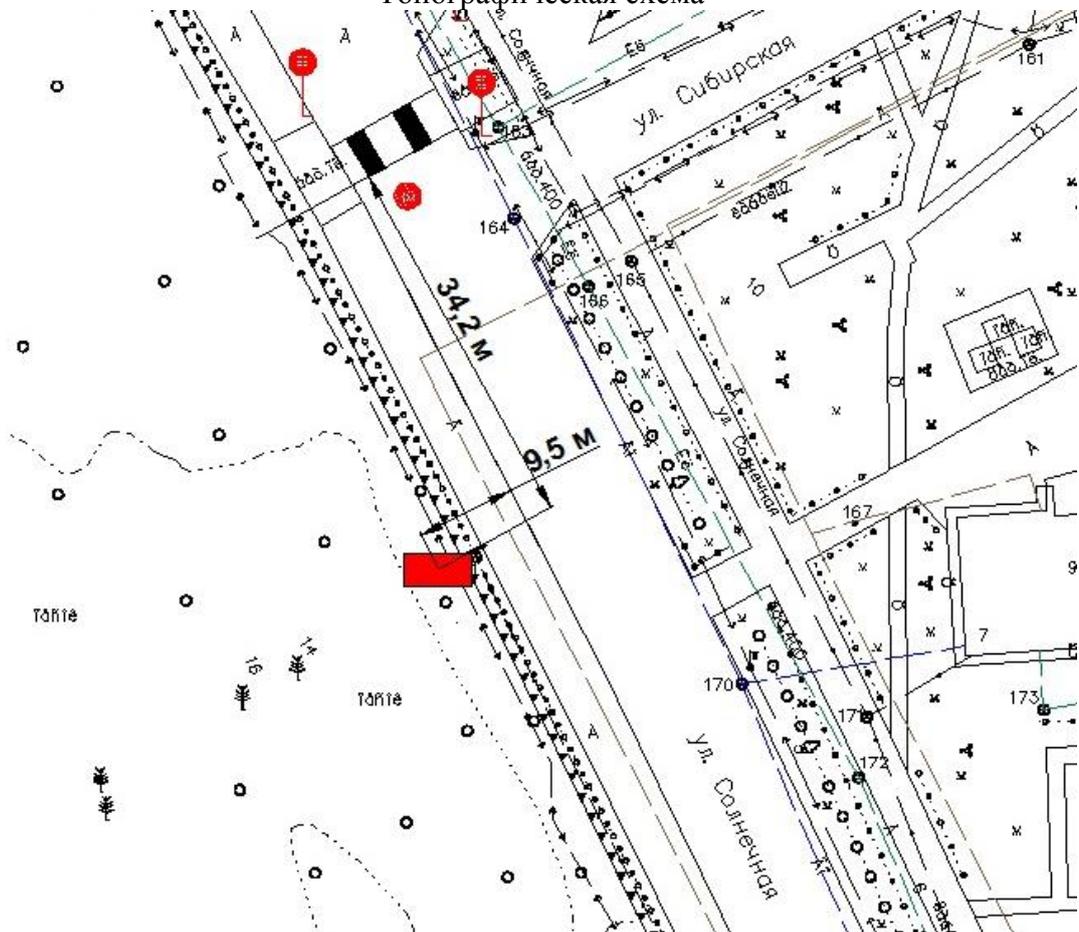
Адрес размещения рекламной конструкции:  
г. Сосновый Бор, ул. Солнечная, напротив  
д.7, слева



двусторонний «Г»-образный билборд – 3х6 м общая S = 36 м<sup>2</sup>

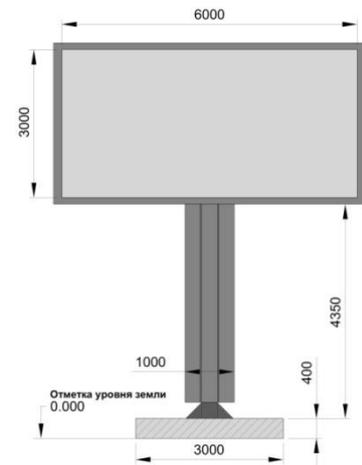


## Топографическая схема

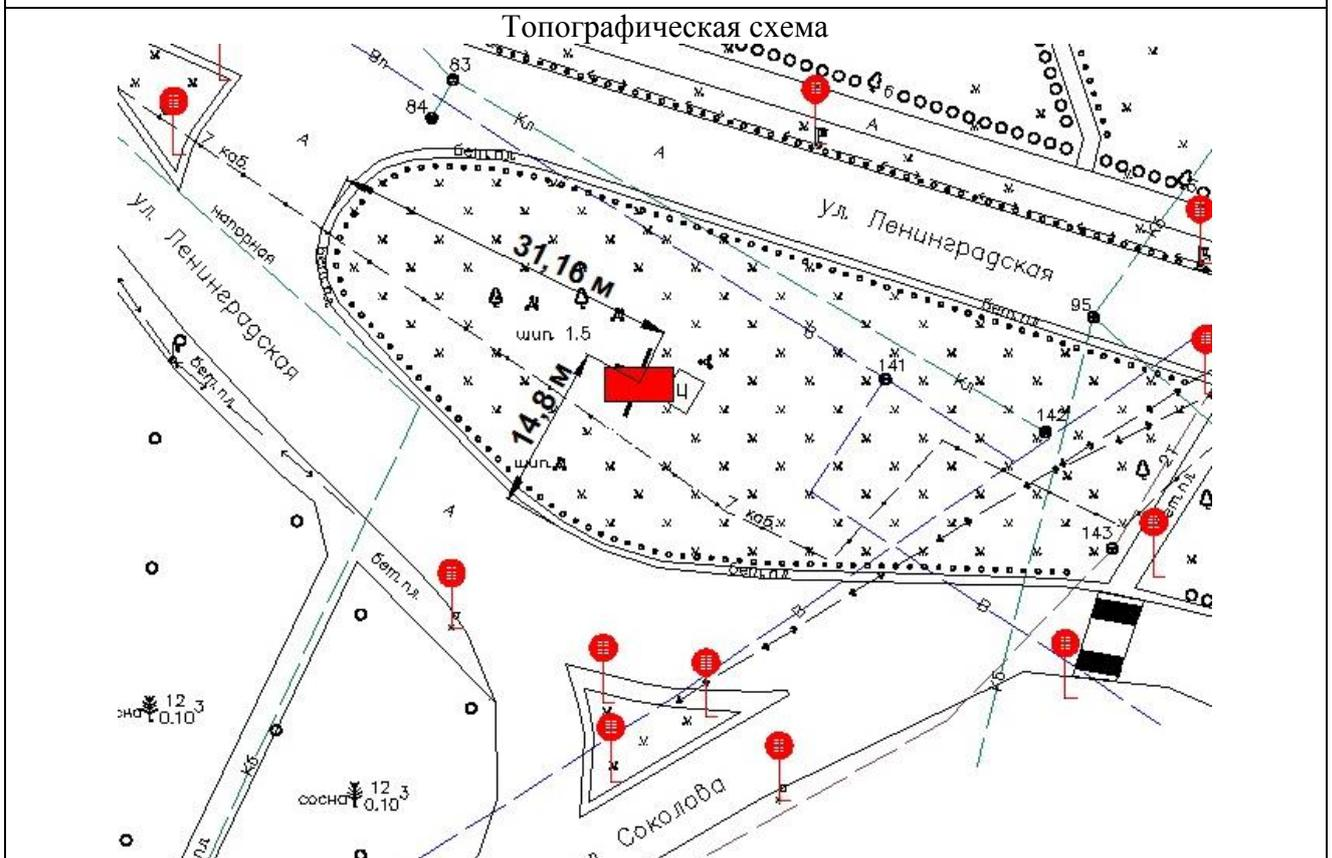
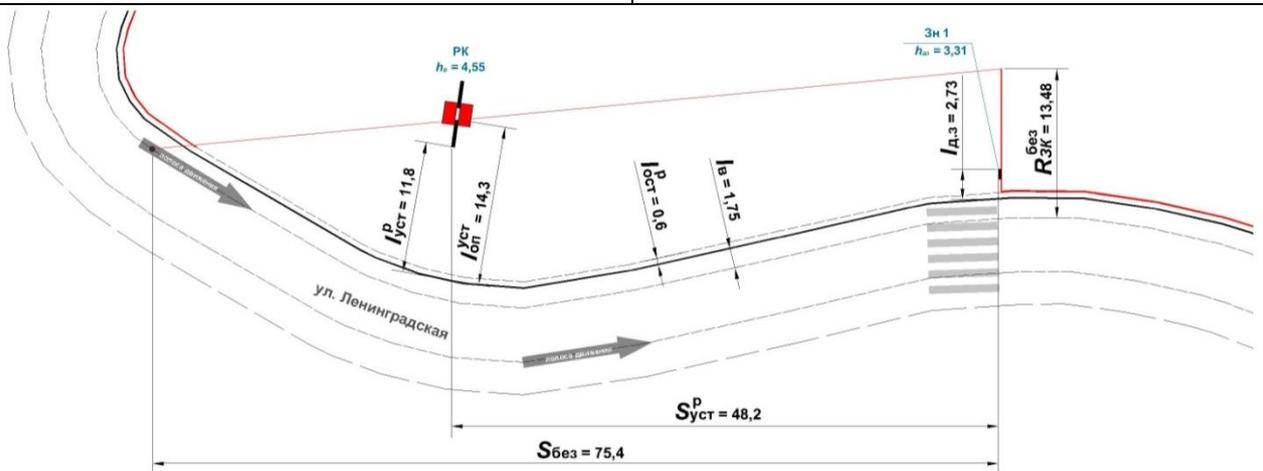


## № 7

Адрес размещения рекламной конструкции:  
г. Сосновый Бор, пересечение ул.  
Ленинградская, ул. Соколова и ул.  
Комсомольская (разделительный остров на  
«кольце»)

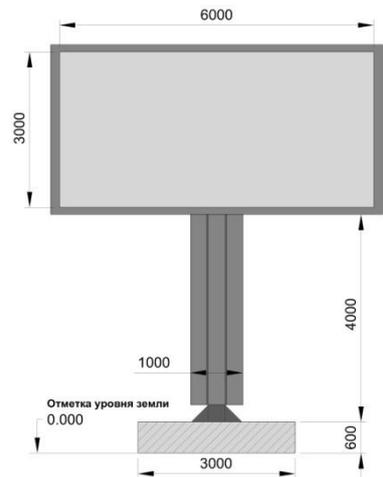


двусторонний «Т»-образный билборд – 3х6 м общая S  
= 36 м<sup>2</sup>

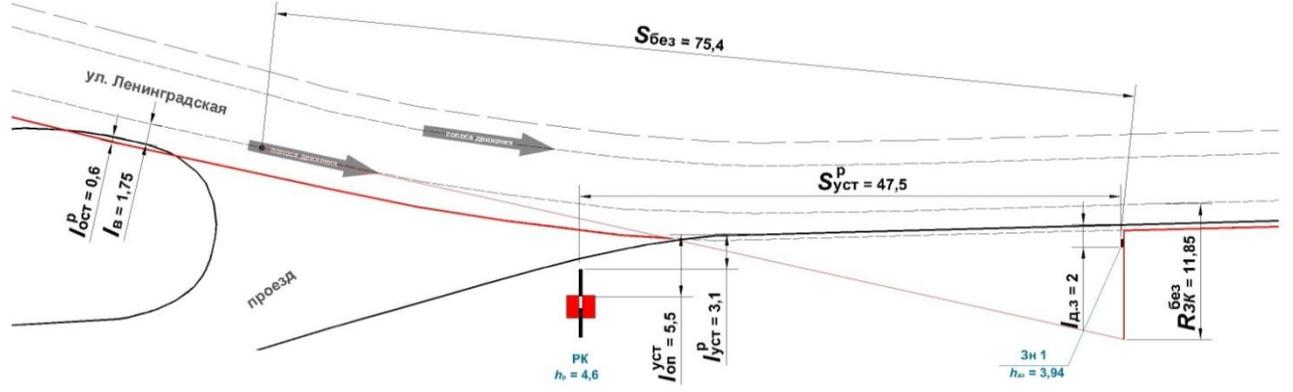


### № 8

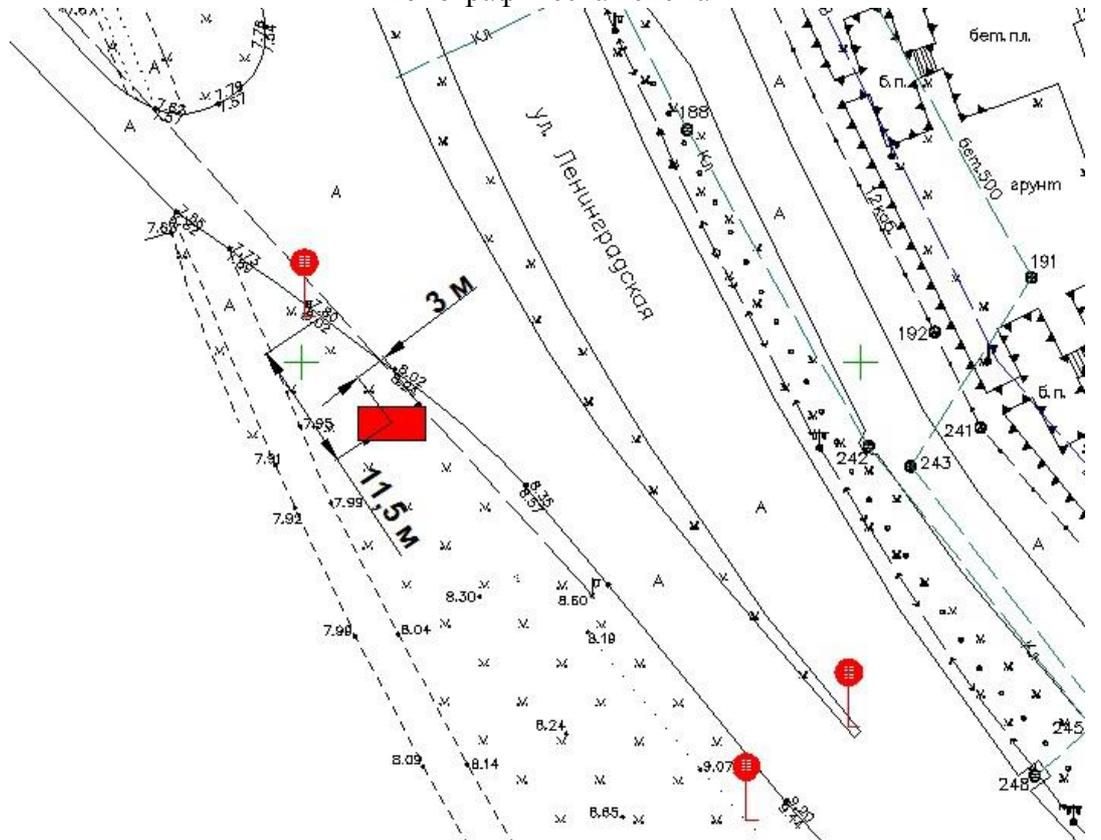
Адрес размещения рекламной конструкции:  
г. Сосновый Бор, ул. Ленинградская, напротив д.30, слева



двусторонний «Т»-образный билборд – 3х6 м общая  $S = 36 \text{ м}^2$

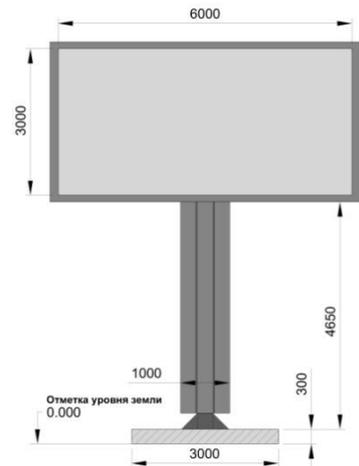


### Топографическая схема

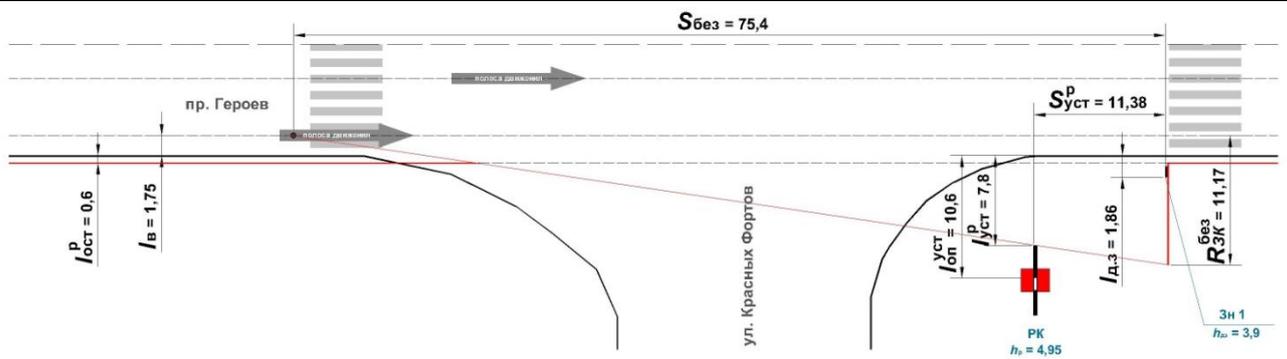


# № 9

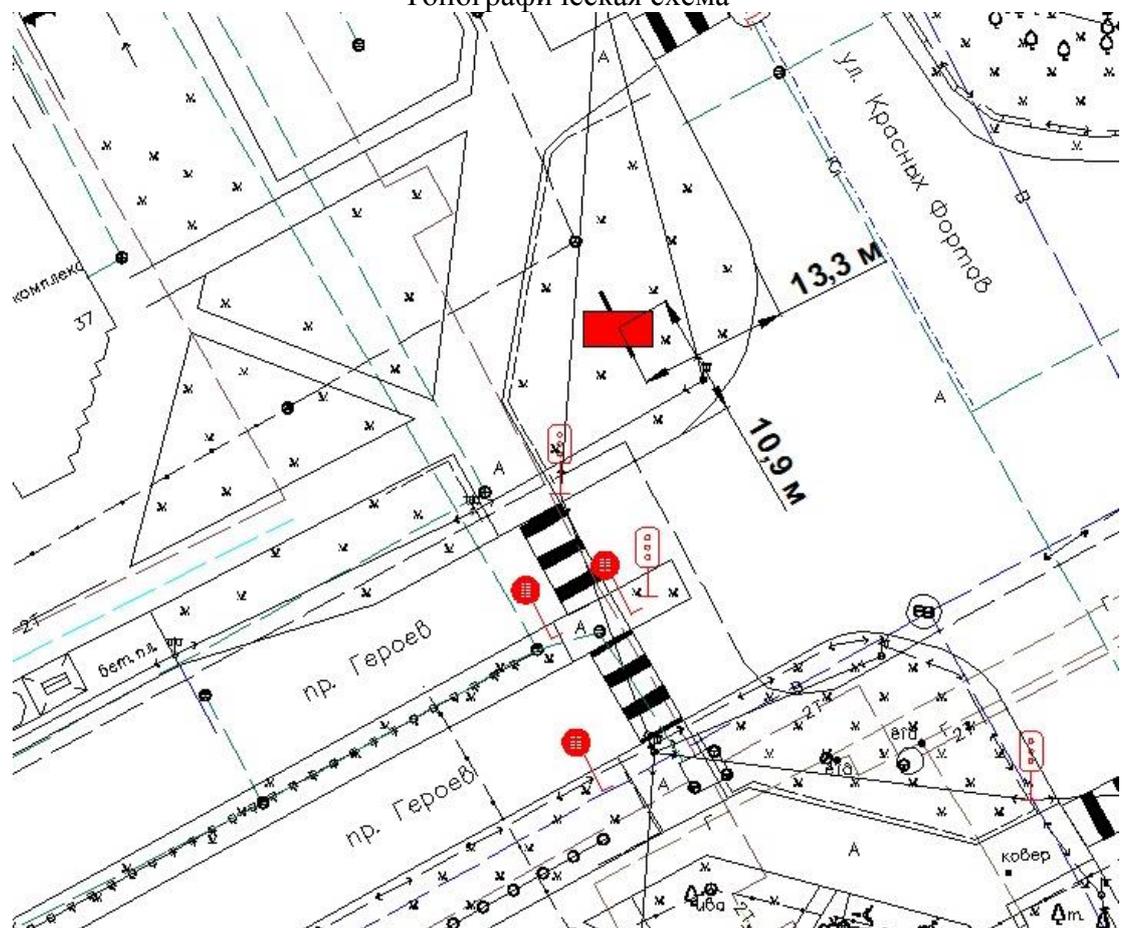
Адрес размещения рекламной конструкции:  
г. Сосновый Бор, пр. Героев у д.37, слева



двусторонний «Г»-образный билборд – 3х6 м общая S = 36 м<sup>2</sup>

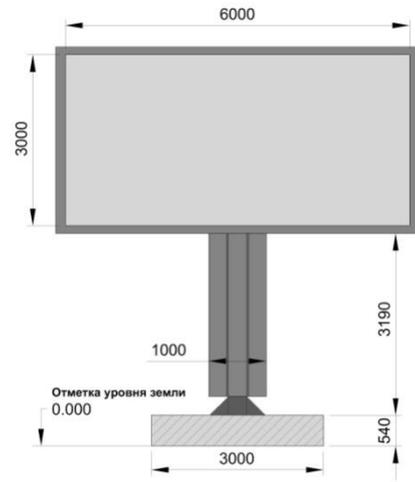


## Топографическая схема

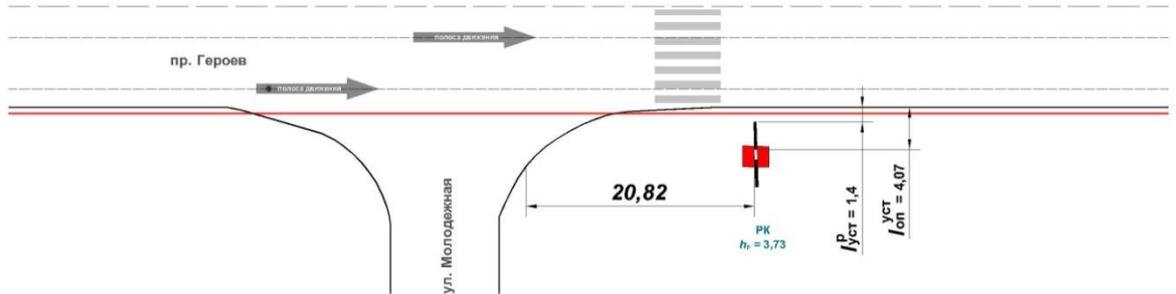


## № 10

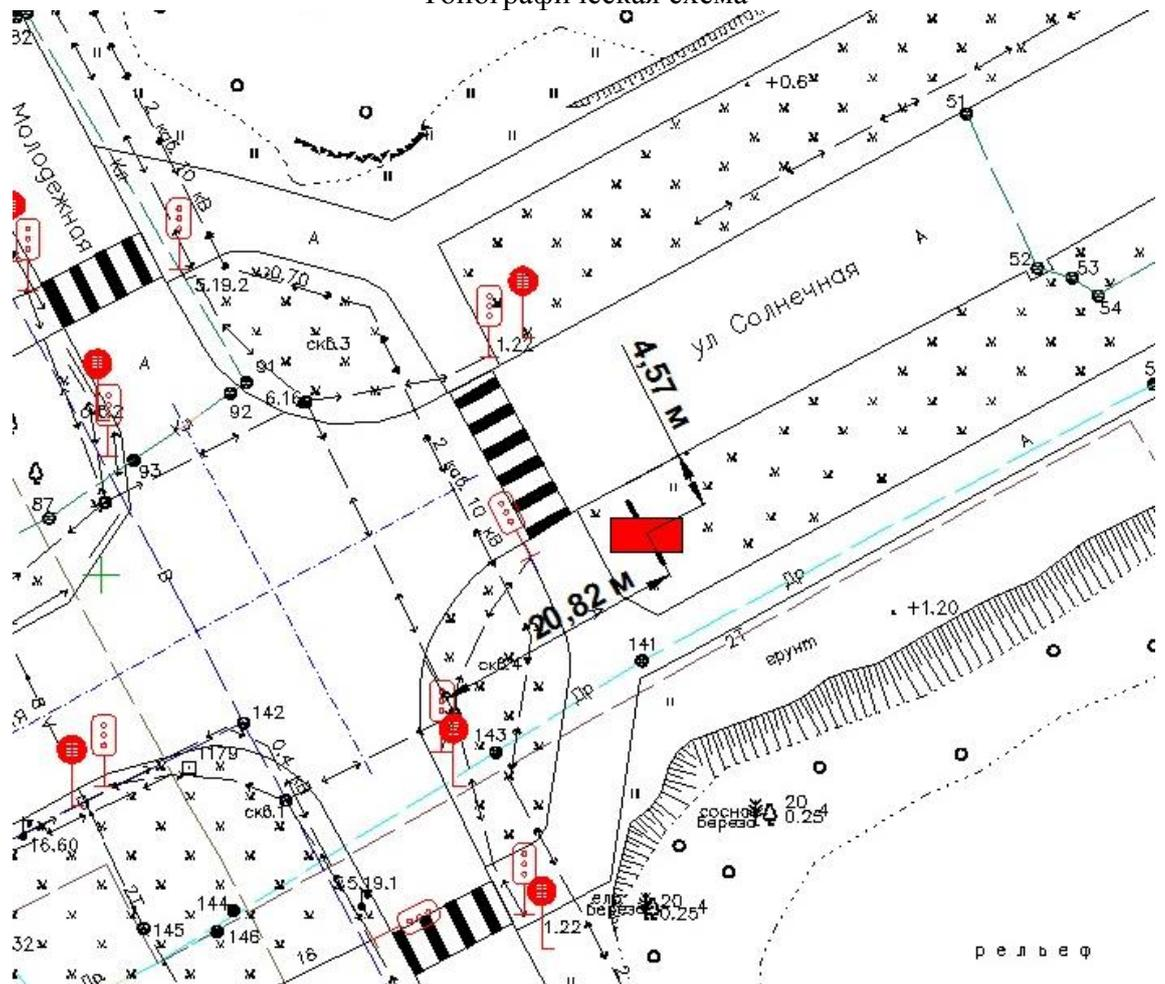
Адрес размещения рекламной конструкции:  
г. Сосновый Бор, пересечение ул. Солнечная  
и ул. Молодежная, справа



двусторонний  
«Г»-образный билборд – 3х6 м общая  $S = 36 \text{ м}^2$



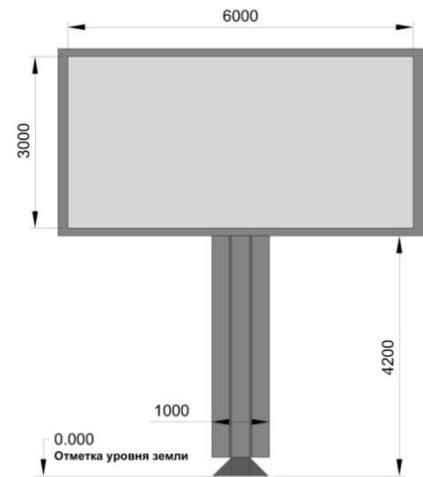
### Топографическая схема



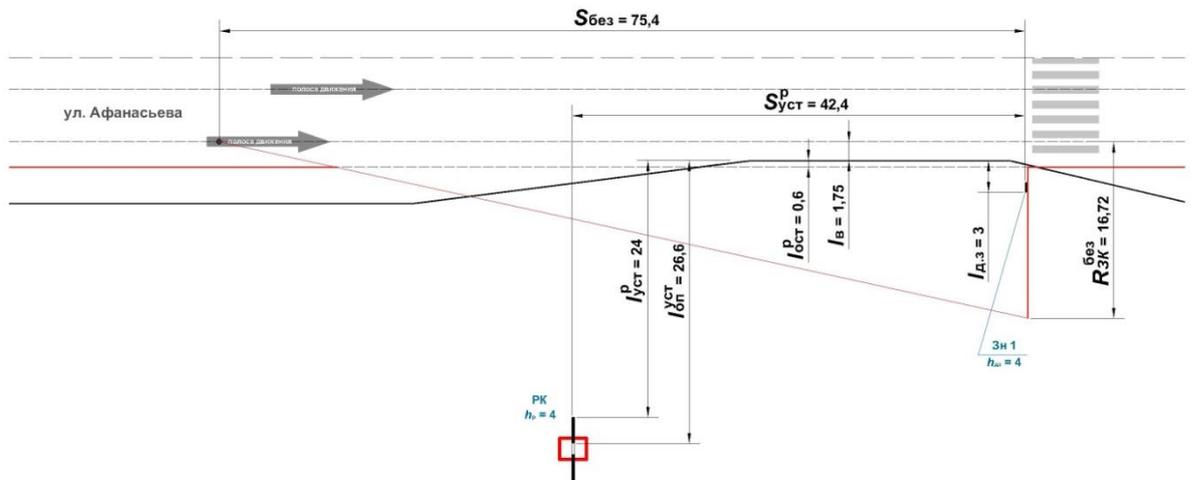


## № 12

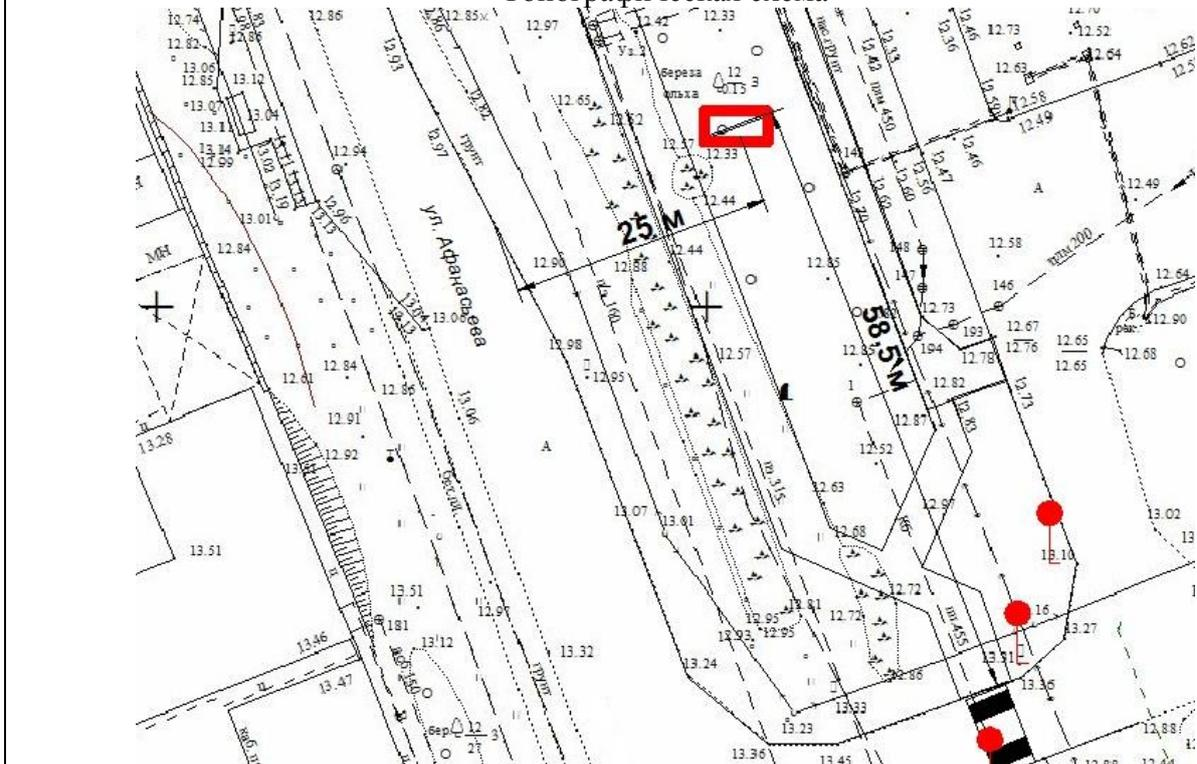
Адрес размещения рекламной конструкции:  
г. Сосновый Бор, у д.2 по ул. Академика  
Александрова со стороны ул. Афанасьева (в  
районе гипермаркета «Лента»), справа



двусторонний «Т»-образный билборд – 3х6 м общая  $S = 36 \text{ м}^2$

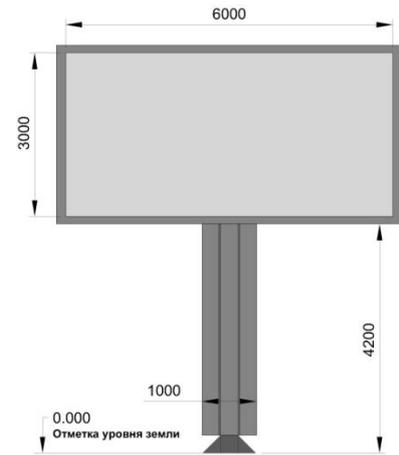


Топографическая схема

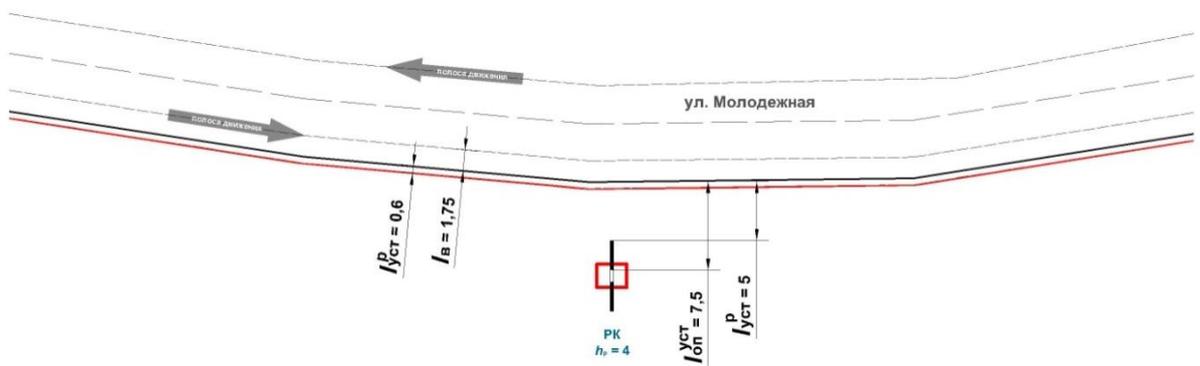


### № 13

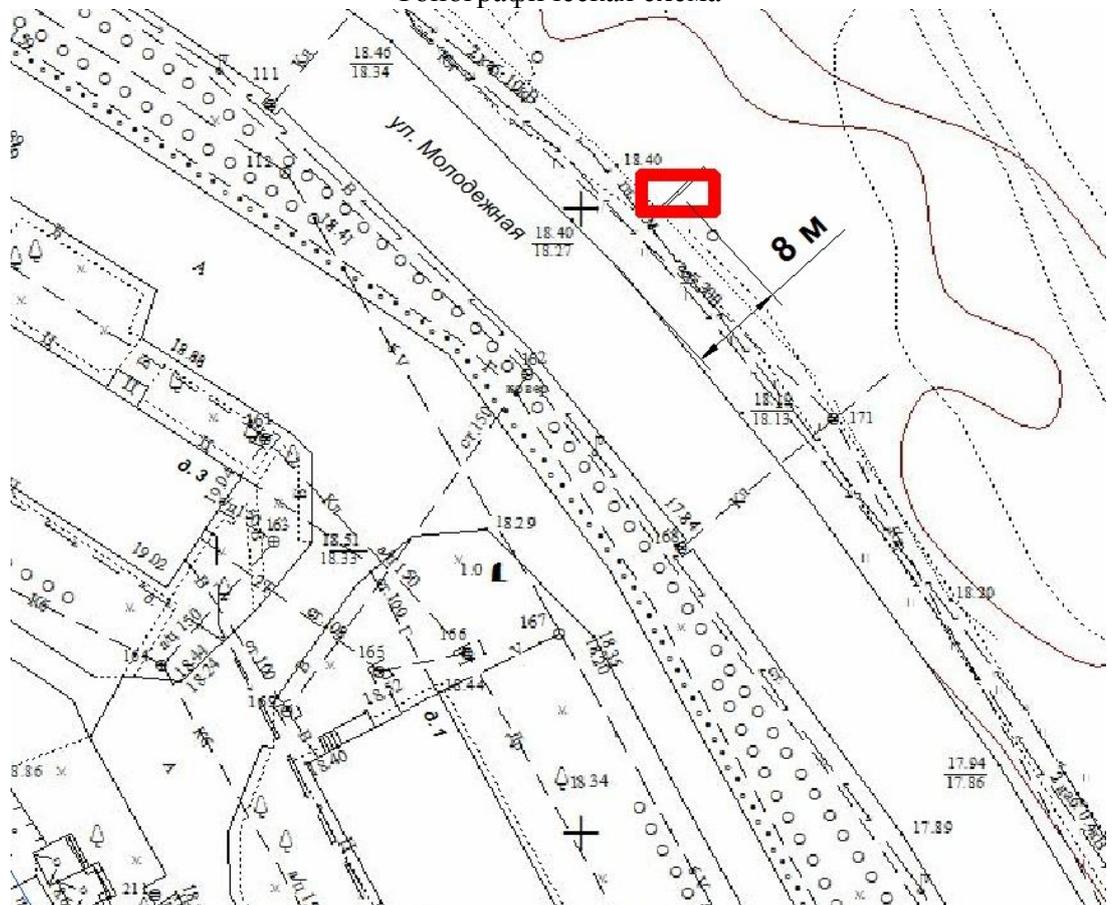
Адрес размещения рекламной конструкции:  
г. Сосновый Бор, ул. Молодежная напротив  
д.1 и д.3, справа



двусторонний «Т»-образный билборд – 3х6 м общая S  
= 36 м<sup>2</sup>



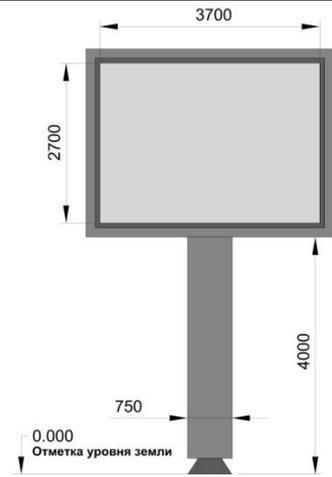
### Топографическая схема



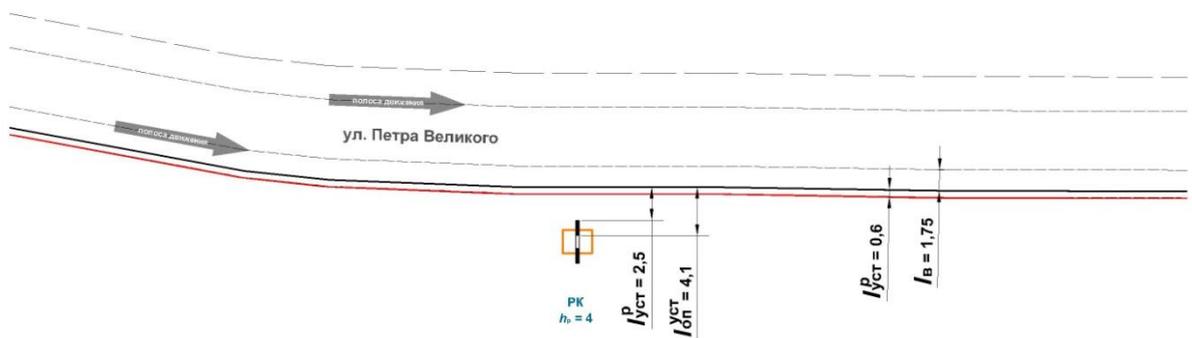


### № 14

Адрес размещения рекламной конструкции:  
г. Сосновый Бор, ул. Петра Великого,  
напротив д.10 (АЗС «Neste»), справа



двусторонний «Т»-образный ситиборд – 2,7х3,7 м  
общая S = 19,98 м<sup>2</sup>

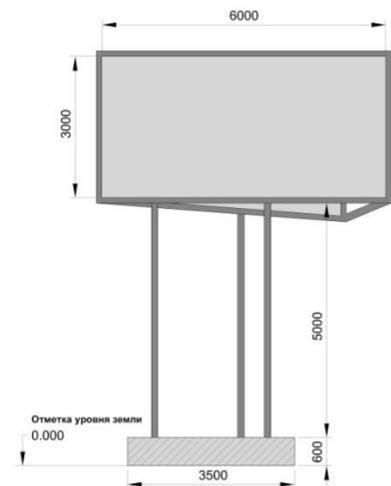


Топографическая схема



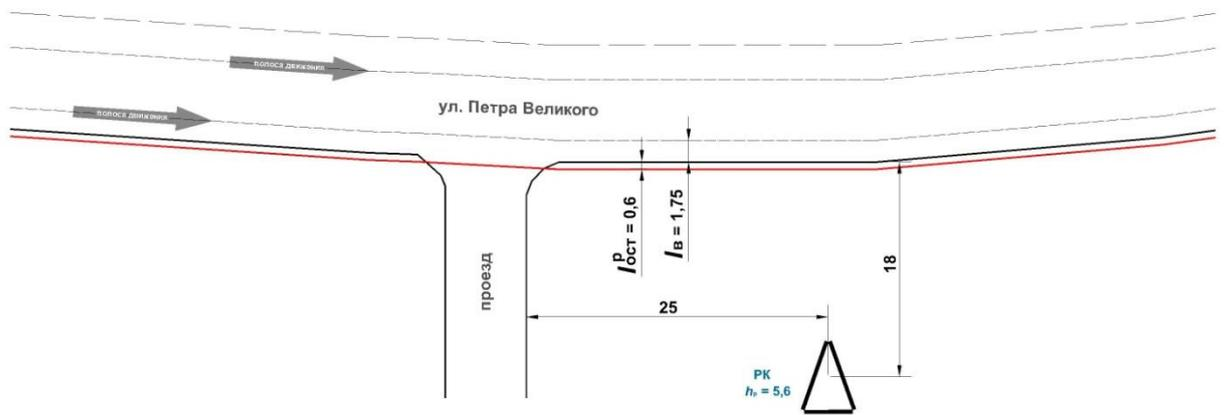
### № 15

Адрес размещения рекламной конструкции:  
г. Сосновый Бор, ул. Петра Великого у д.11,  
справа



двусторонний билборд-птица – 3х6 м  
36 м<sup>2</sup>

общая S =

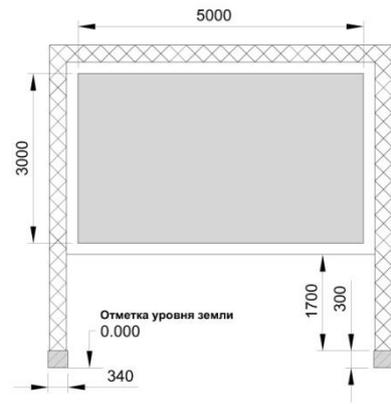


Топографическая схема

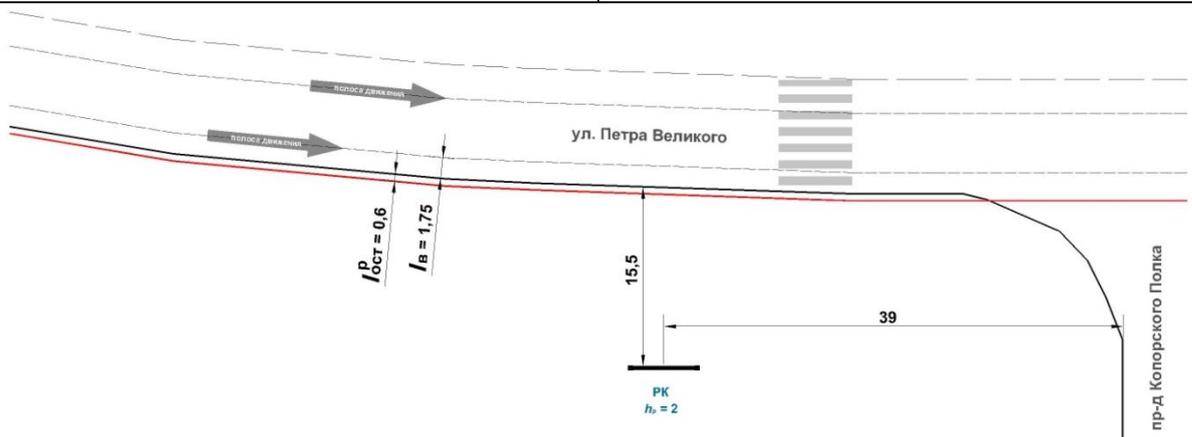


## № 16

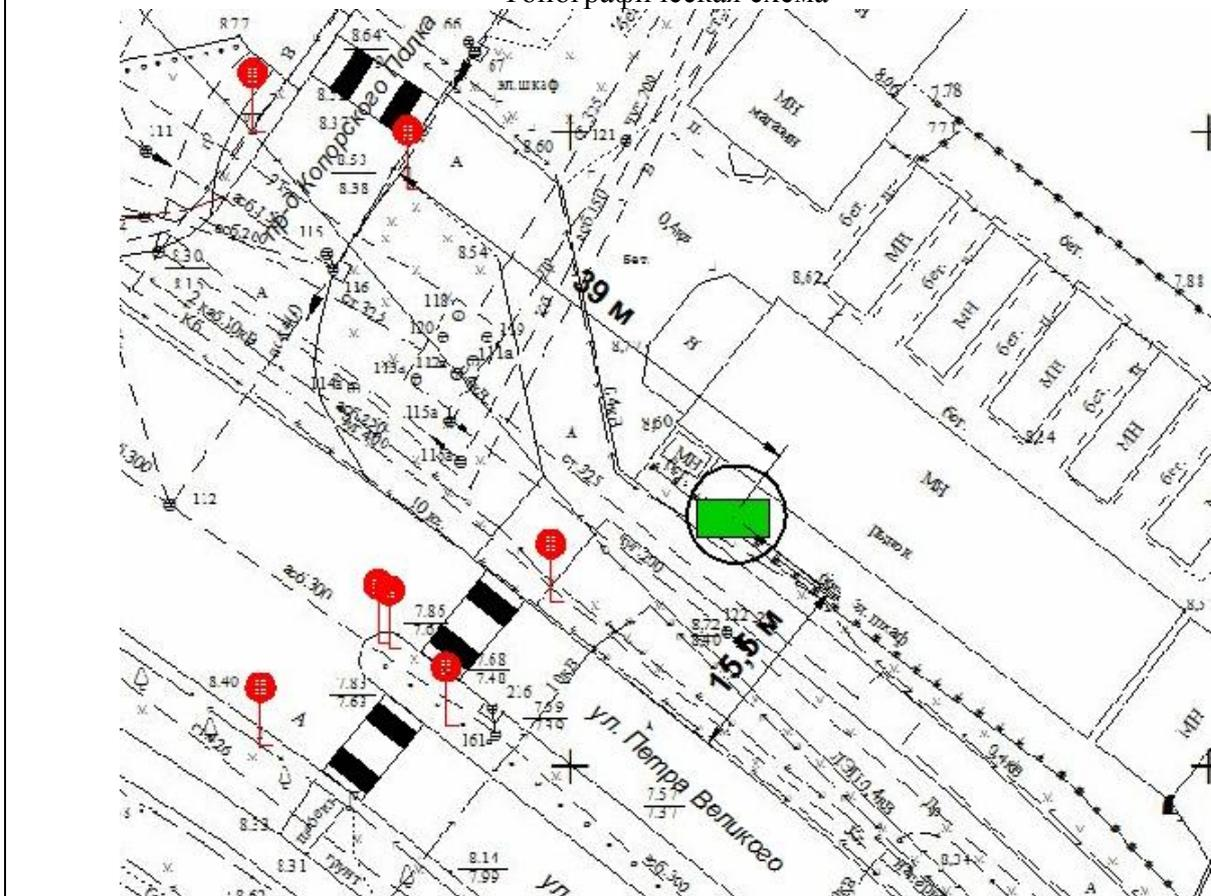
Адрес размещения рекламной конструкции:  
г. Сосновый Бор, ул. Петра Великого у д.11,  
справа



односторонний «П»-образный щит – 3х5 м общая S = 15 м<sup>2</sup>

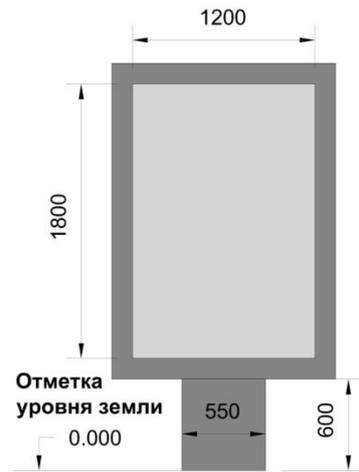


Топографическая схема



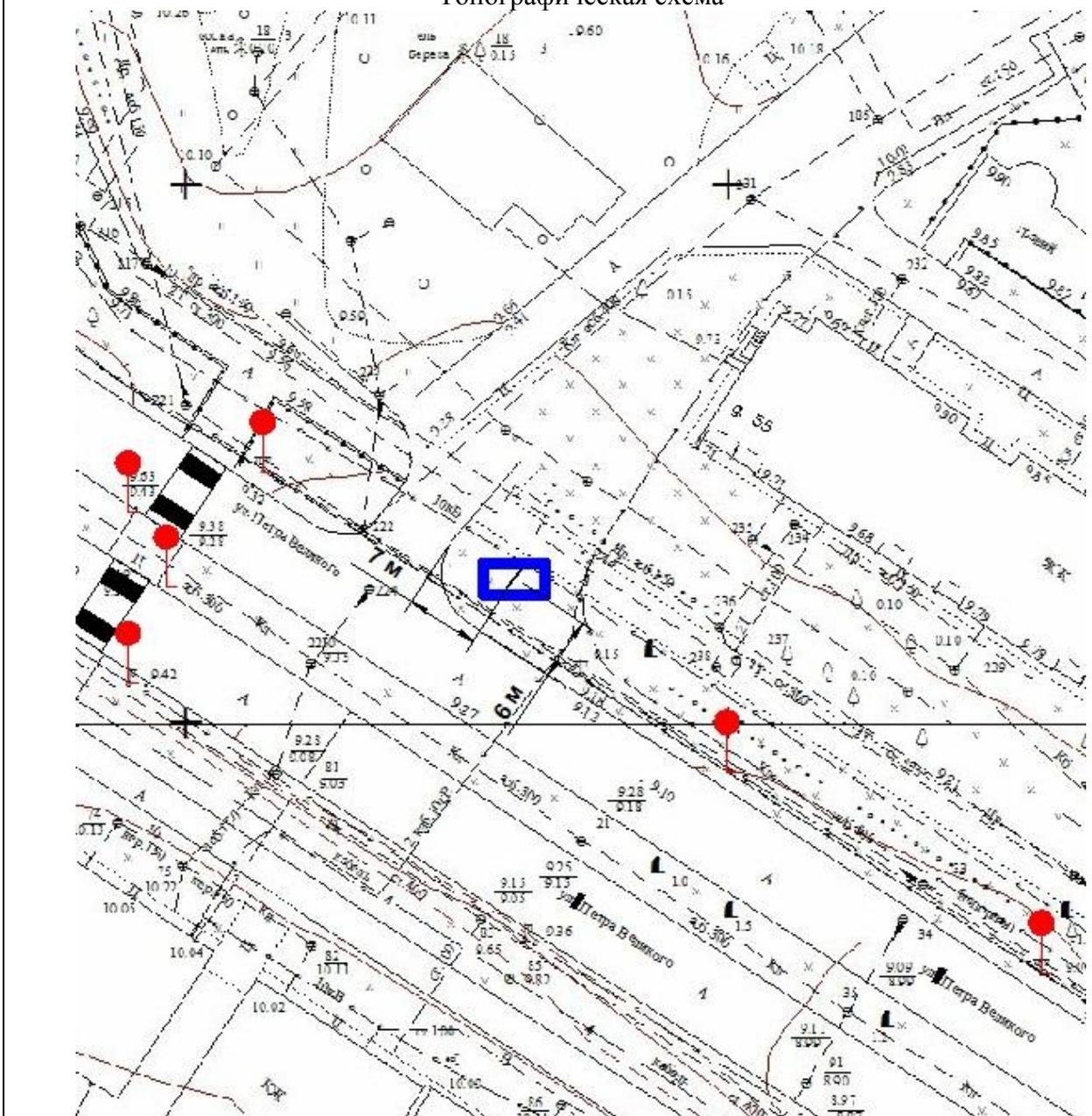
**№ 17**

Адрес размещения рекламной конструкции:  
г. Сосновый Бор, у д.55 по ул. Солнечная со  
стороны ул. Петра Великого, справа



двусторонний сити-формат – 1,2х1,8 м  
общая S = 4,32 м<sup>2</sup>

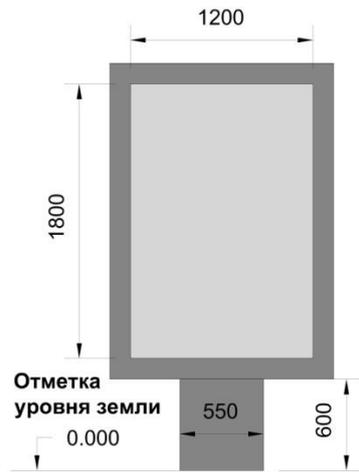
**Топографическая схема**





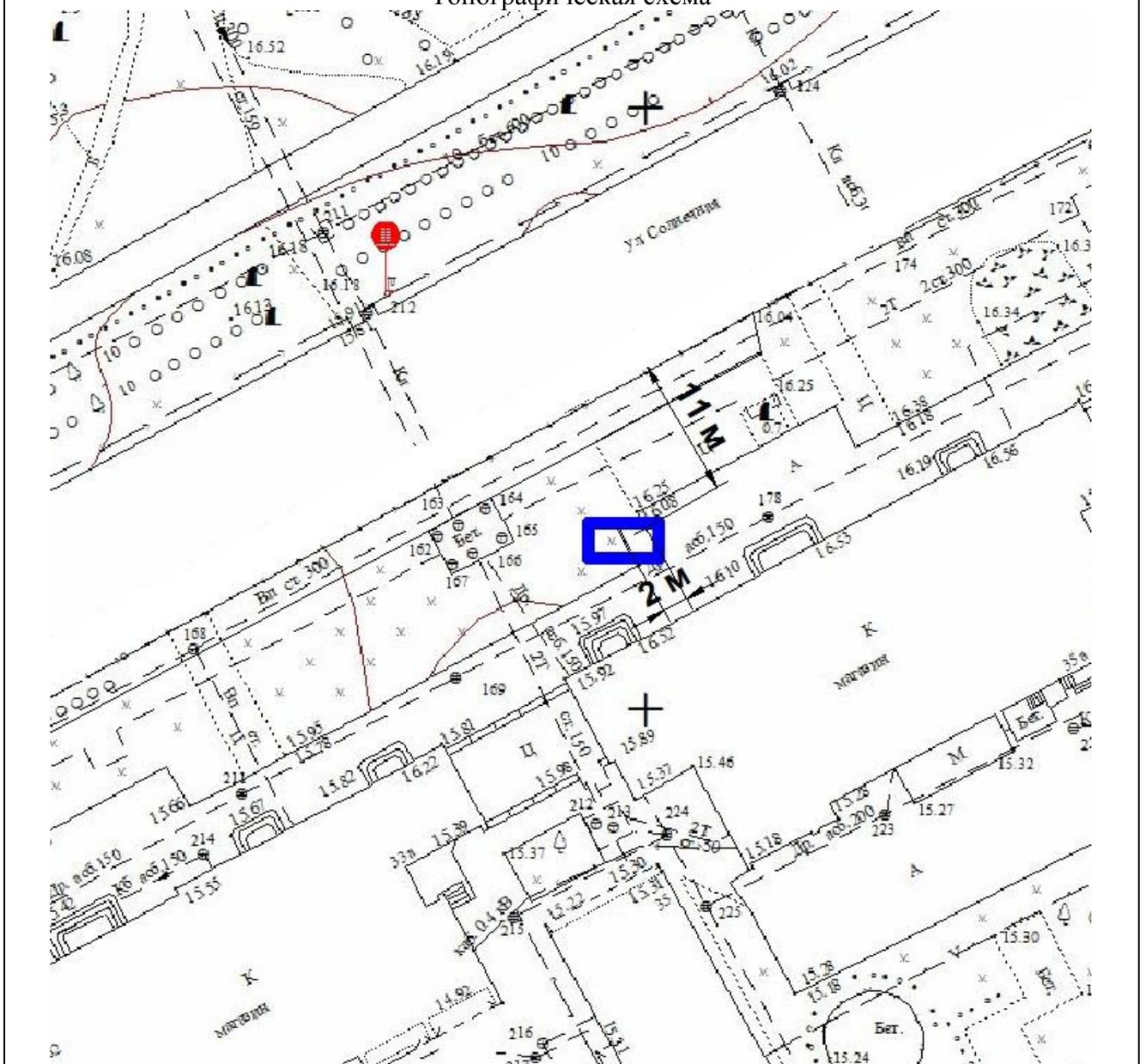
**№ 19**

Адрес размещения рекламной конструкции:  
г. Сосновый Бор, ул. Солнечная у д.33а



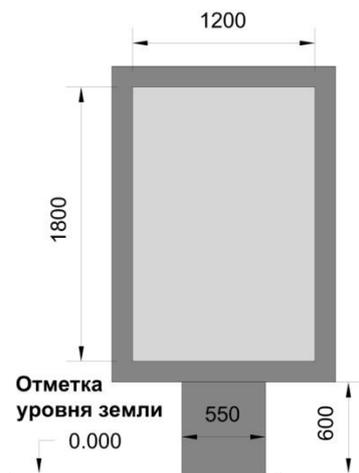
двусторонний сити-формат – 1,2х1,8 м  
общая S = 4,32 м<sup>2</sup>

Топографическая схема



**№ 20**

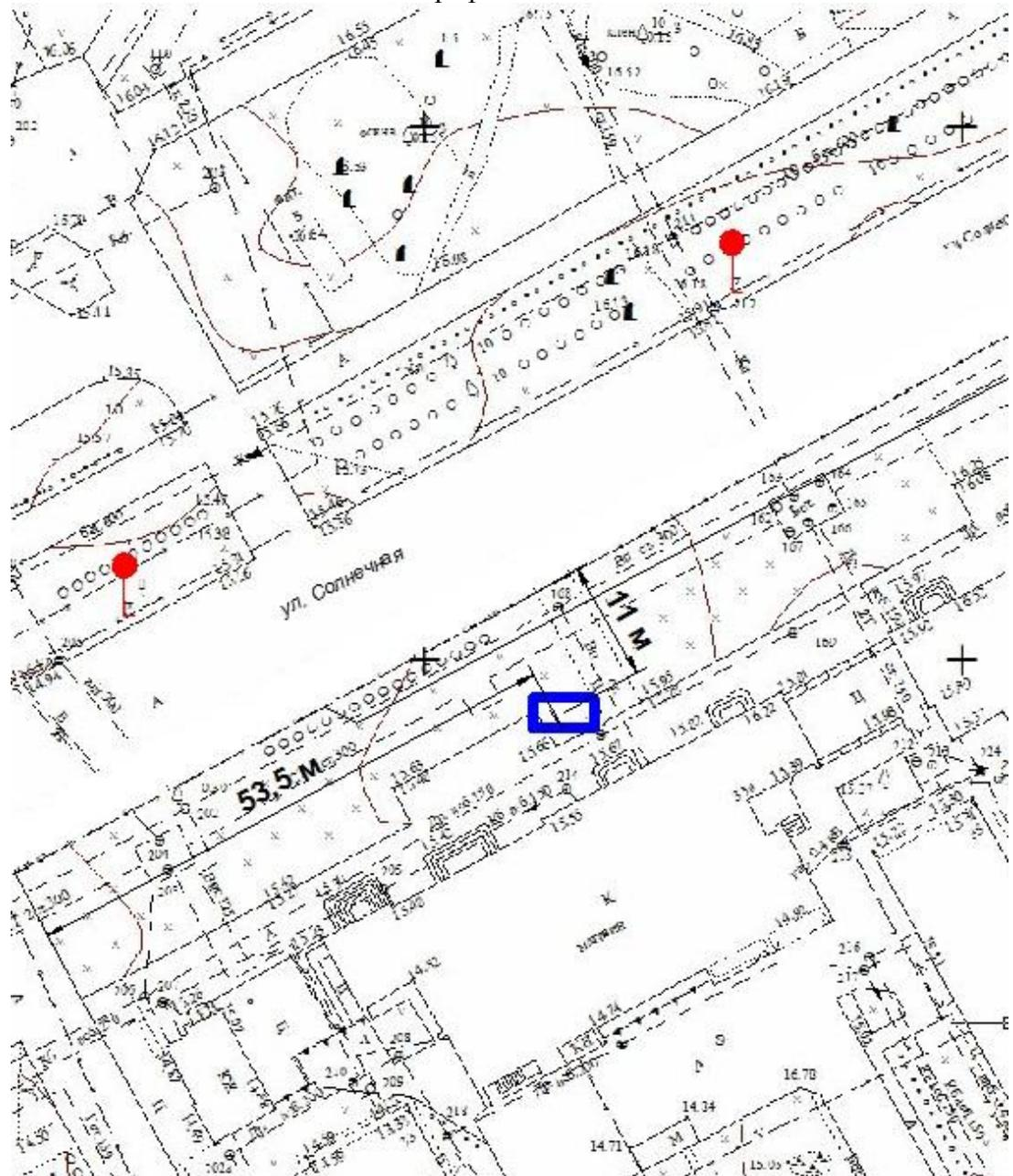
Адрес размещения рекламной конструкции:  
г. Сосновый Бор, ул. Солнечная у д.33а



двусторонний сити-формат – 1,2х1,8 м  
 $S = 4,32 \text{ м}^2$

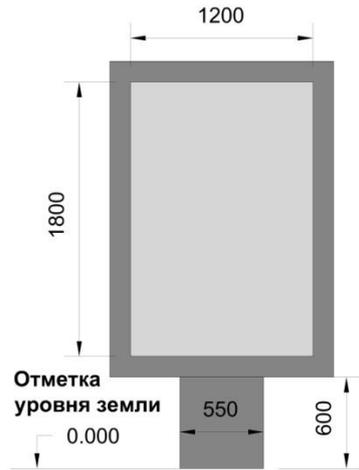
общая

Топографическая схема



**№ 21**

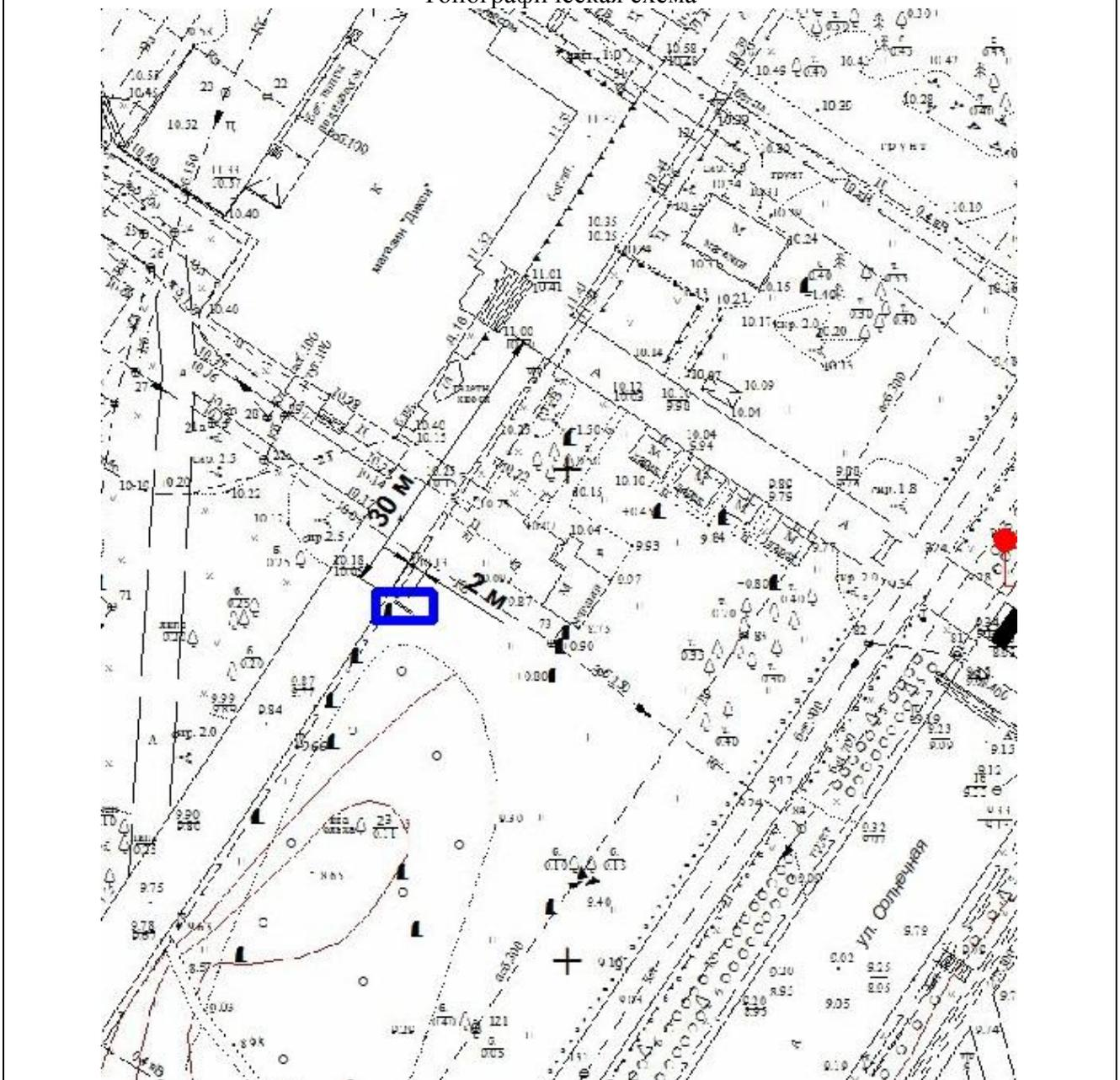
Адрес размещения рекламной конструкции:  
г. Сосновый Бор, ул. Солнечная у д.16 (у маг.  
«Дикси»)



двусторонний сити-формат – 1,2x1,8 м  
= 4,32 м<sup>2</sup>

общая S

Топографическая схема

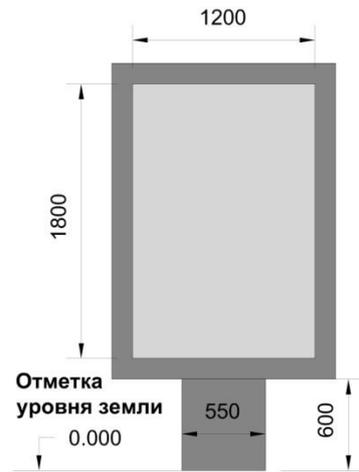






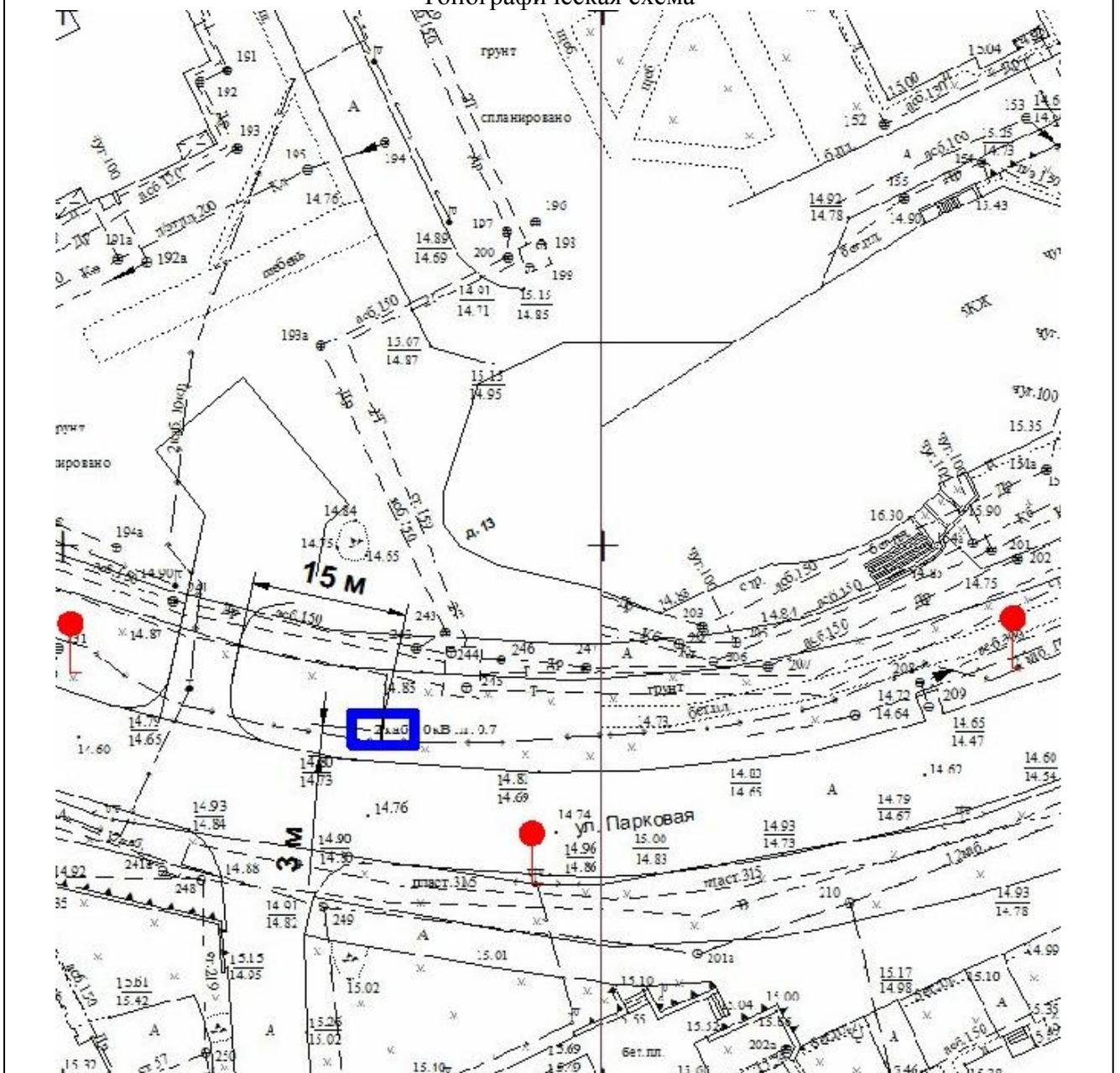
**№ 23**

Адрес размещения рекламной конструкции:  
г. Сосновый Бор, ул. Парковая у д.13, справа



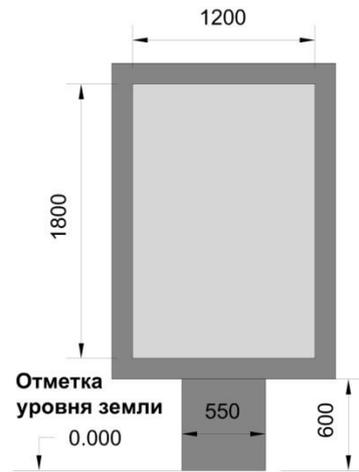
двусторонний сити-формат – 1,2x1,8 м  
общая S = 4,32 м<sup>2</sup>

**Топографическая схема**



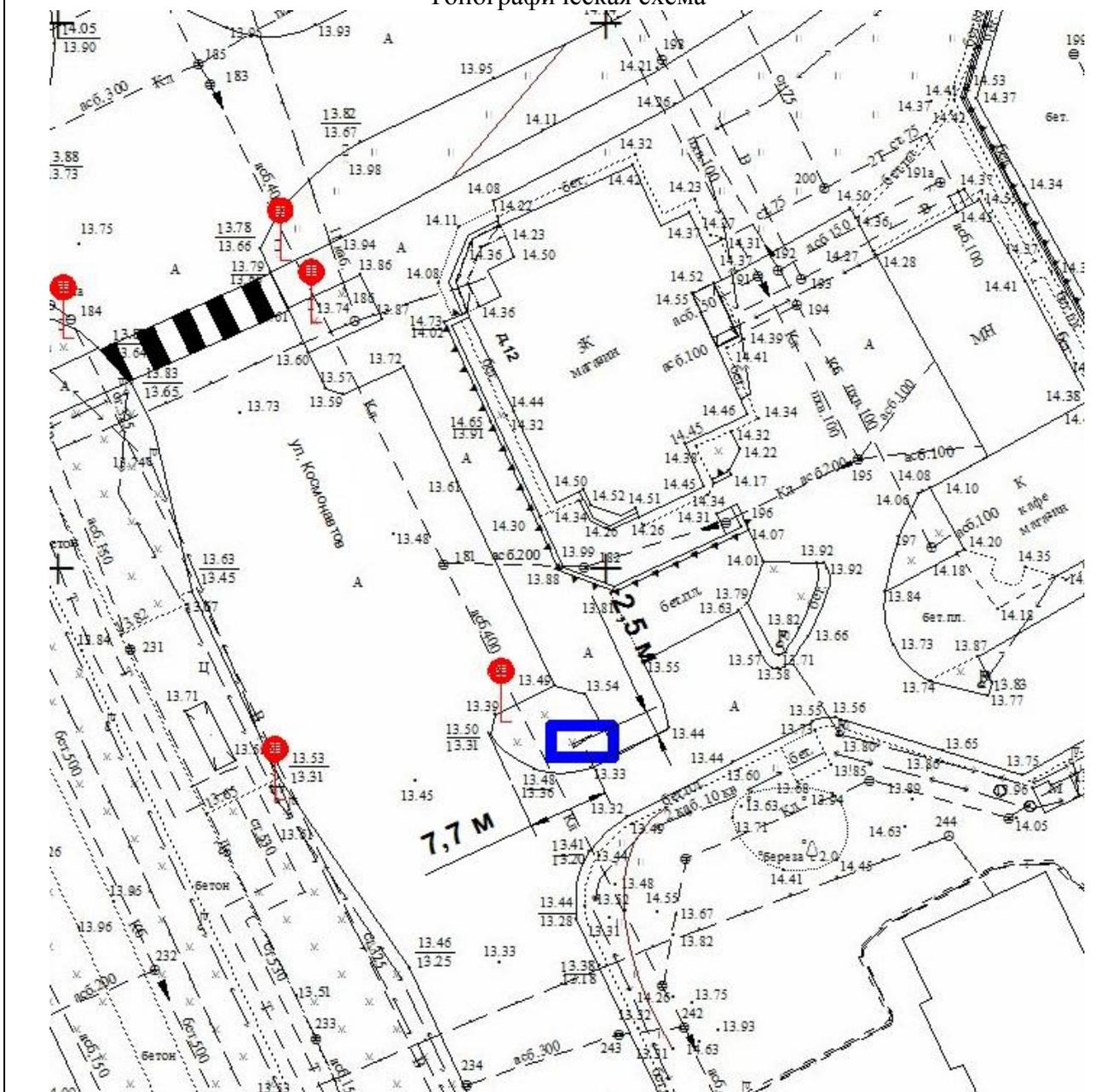
## № 24

Адрес размещения рекламной конструкции:  
г. Сосновый Бор, у д.12 по ул. Парковая со  
стороны ул. Космонавтов (в районе ТЦ  
«Мега»), справа




двусторонний сити-формат – 1,2x1,8 м  
общая  $S = 4,32 \text{ м}^2$

## Топографическая схема



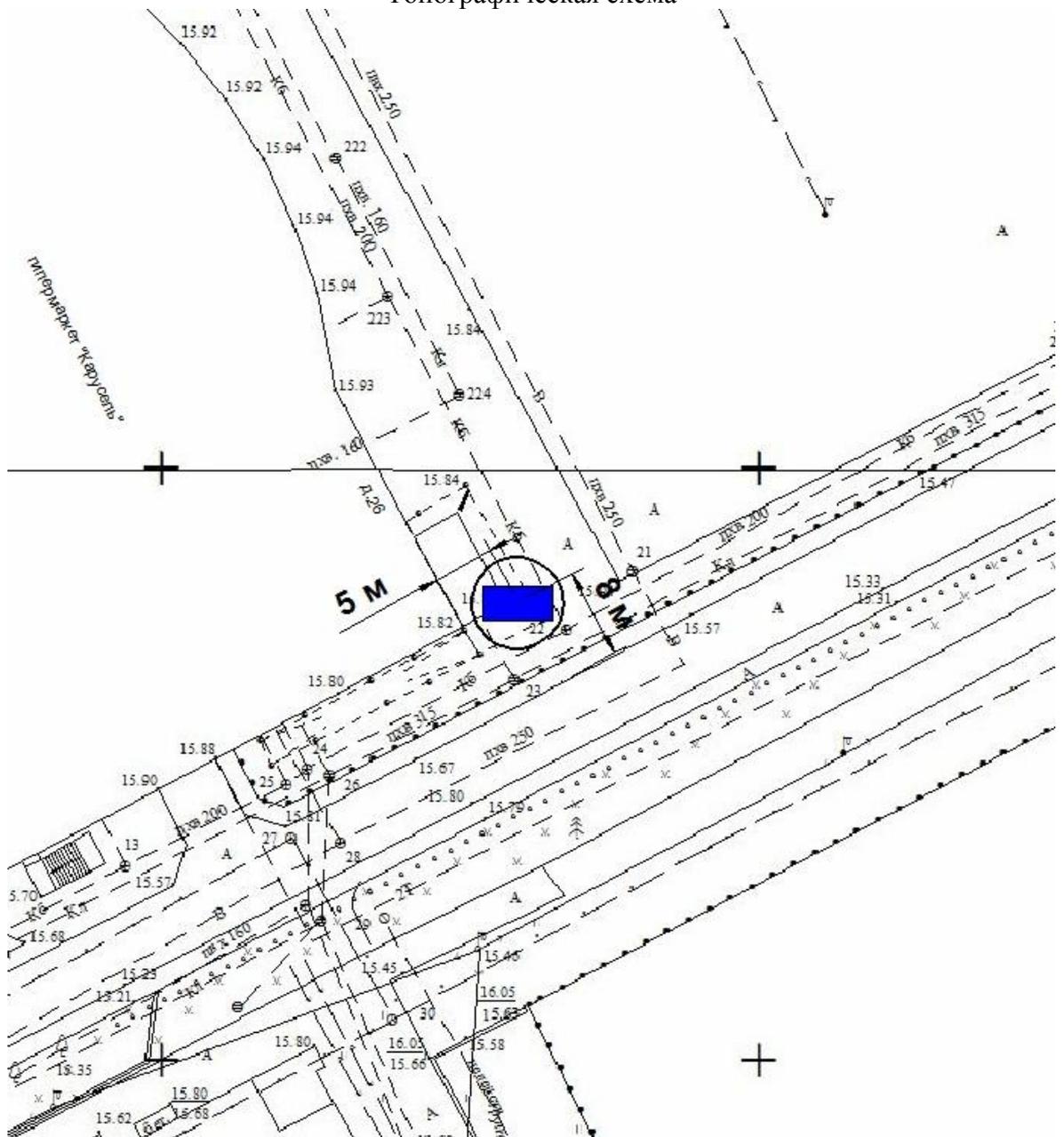
**№ 25**

Адрес размещения рекламной конструкции:  
г. Сосновый Бор, ул. Красных Фортиов у д.26  
(вход в гипермаркет «Карусель», слева),  
пешеходная зона



двусторонний сити-формат – 1,2x1,8 м  
общая S = 4,32 м<sup>2</sup>

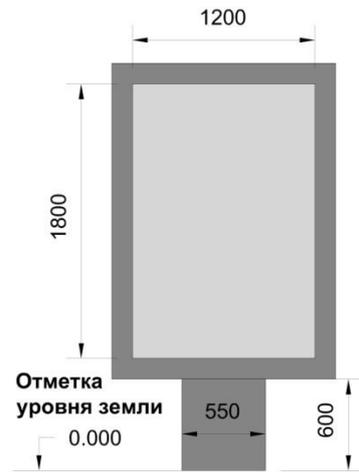
**Топографическая схема**





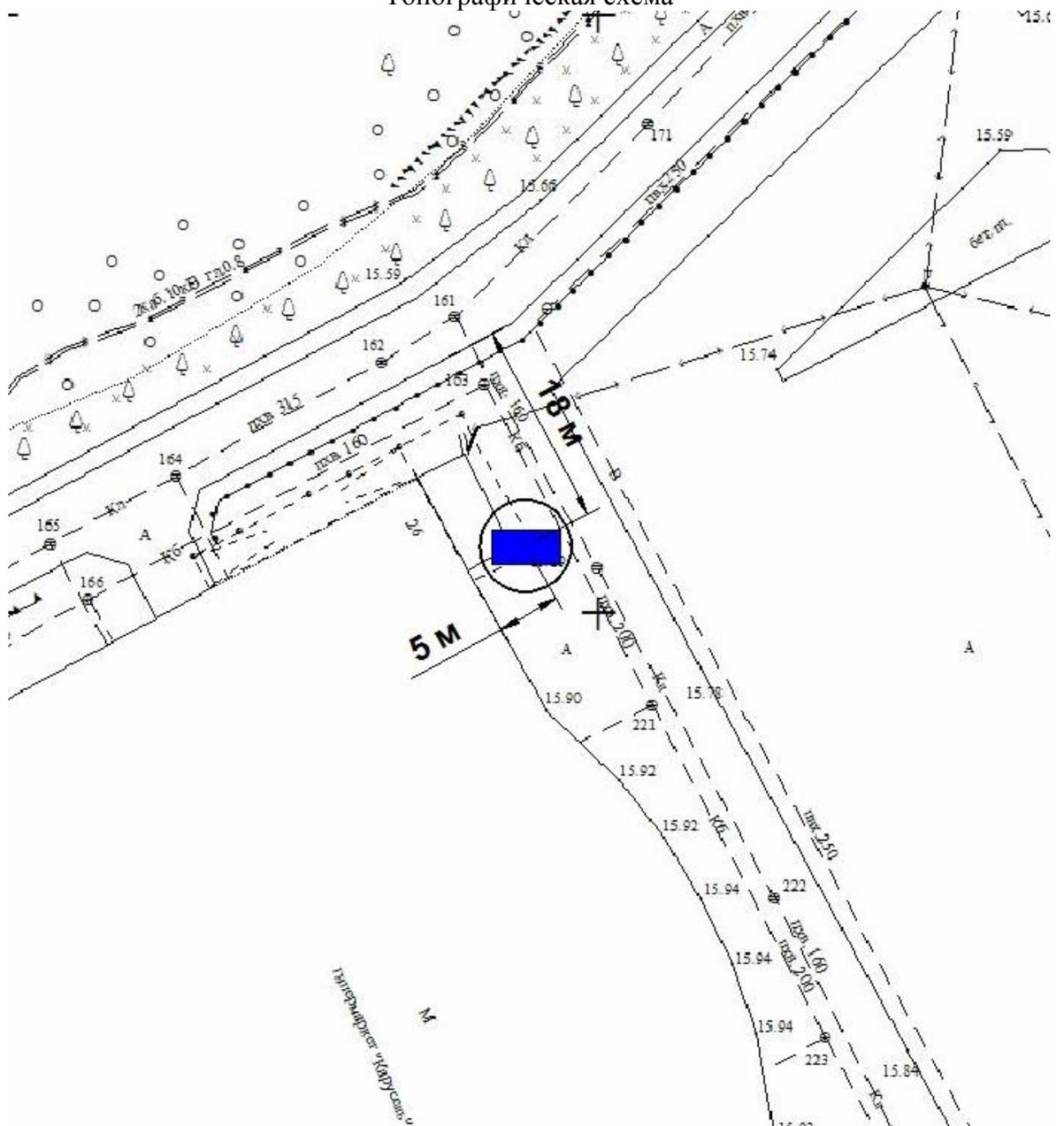
**№ 27**

Адрес размещения рекламной конструкции:  
г. Сосновый Бор, ул. Красных Фортиков д.26  
(вход в гипермаркет «Карусель», справа),  
пешеходная зона



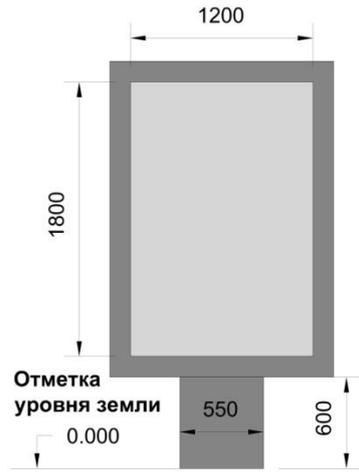
двусторонний сити-формат – 1,2x1,8 м  
общая S = 4,32 м<sup>2</sup>

**Топографическая схема**



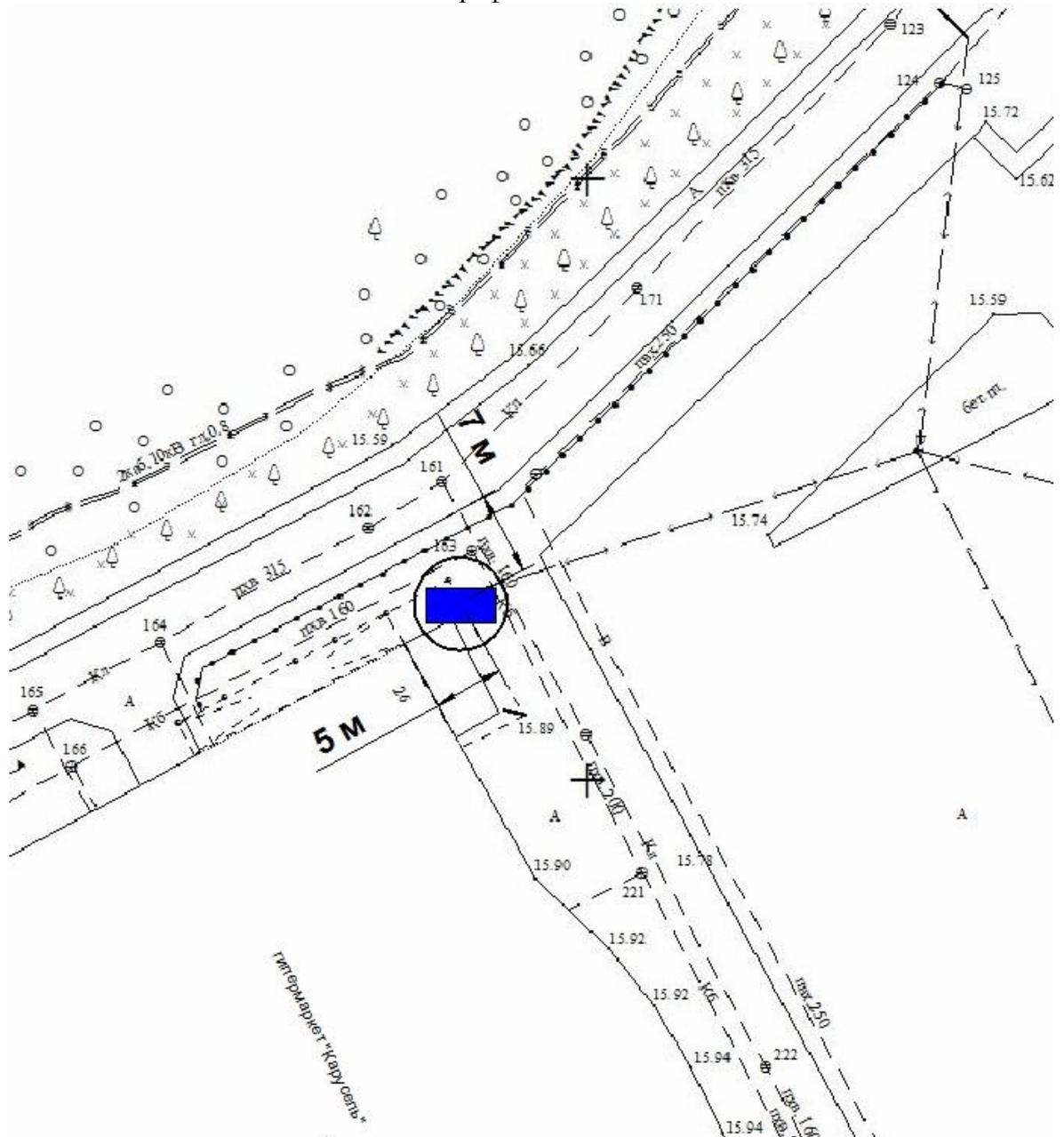
**№ 28**

Адрес размещения рекламной конструкции:  
г. Сосновый Бор, ул. Красных Фортиков д.26  
(вход в гипермаркет «Карусель», справа),  
пешеходная зона



двусторонний сити-формат – 1,2x1,8 м  
общая S = 4,32 м<sup>2</sup>

**Топографическая схема**



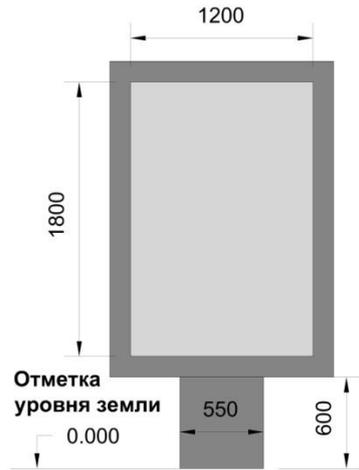






**№ 31**

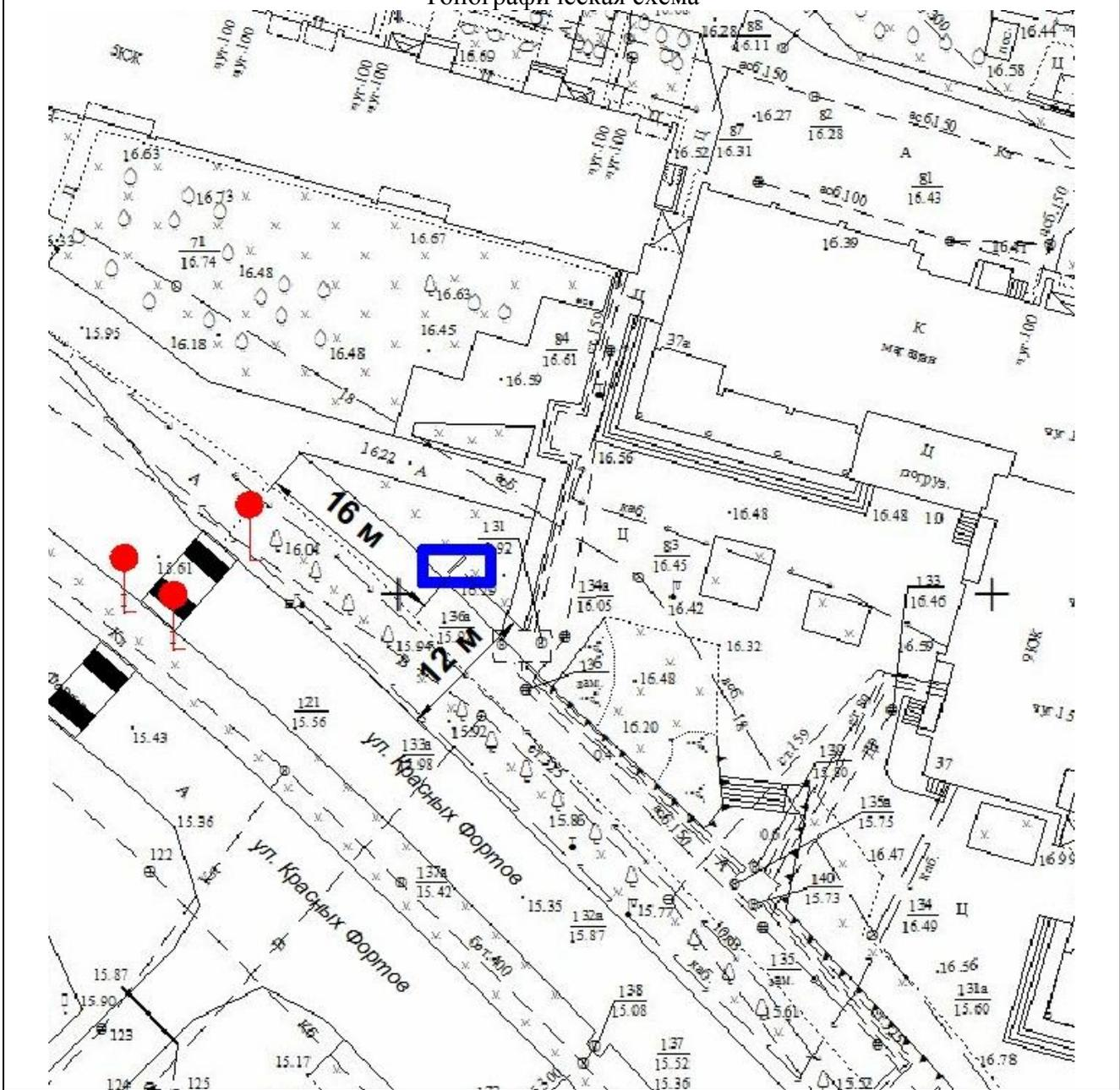
Адрес размещения рекламной конструкции:  
г. Сосновый Бор, ул. Красных Фортов у д.37а



двусторонний сити-формат – 1,2х1,8 м  
S = 4,32 м<sup>2</sup>

общая

**Топографическая схема**



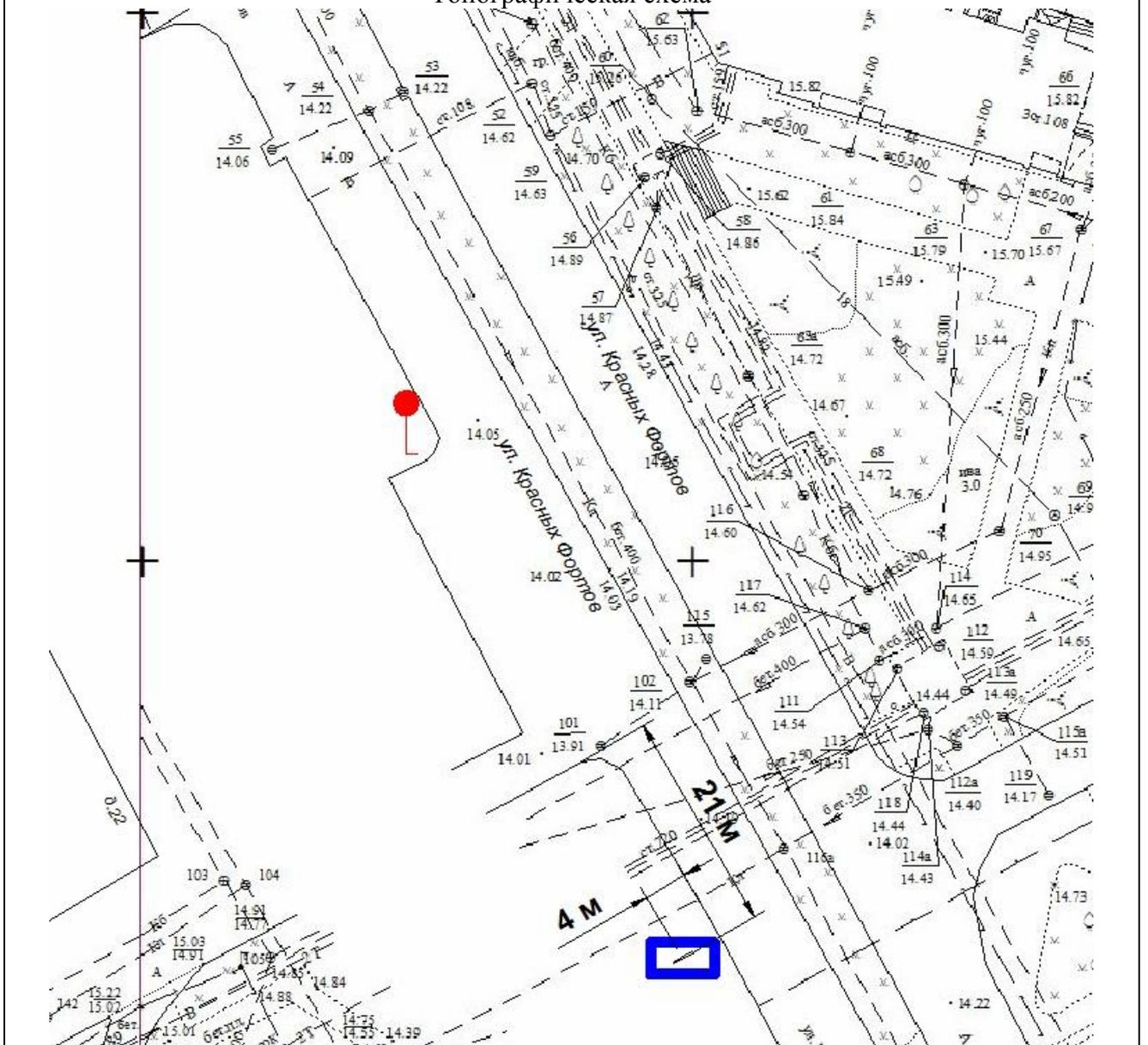
**№ 32**

Адрес размещения рекламной конструкции:  
г. Сосновый Бор, ул. Красных Фортиков д.22,  
слева



двусторонний сити-формат – 1,2х1,8 м  
общая S = 4,32 м<sup>2</sup>

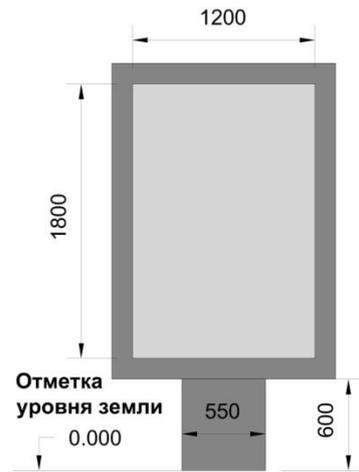
**Топографическая схема**





### № 34

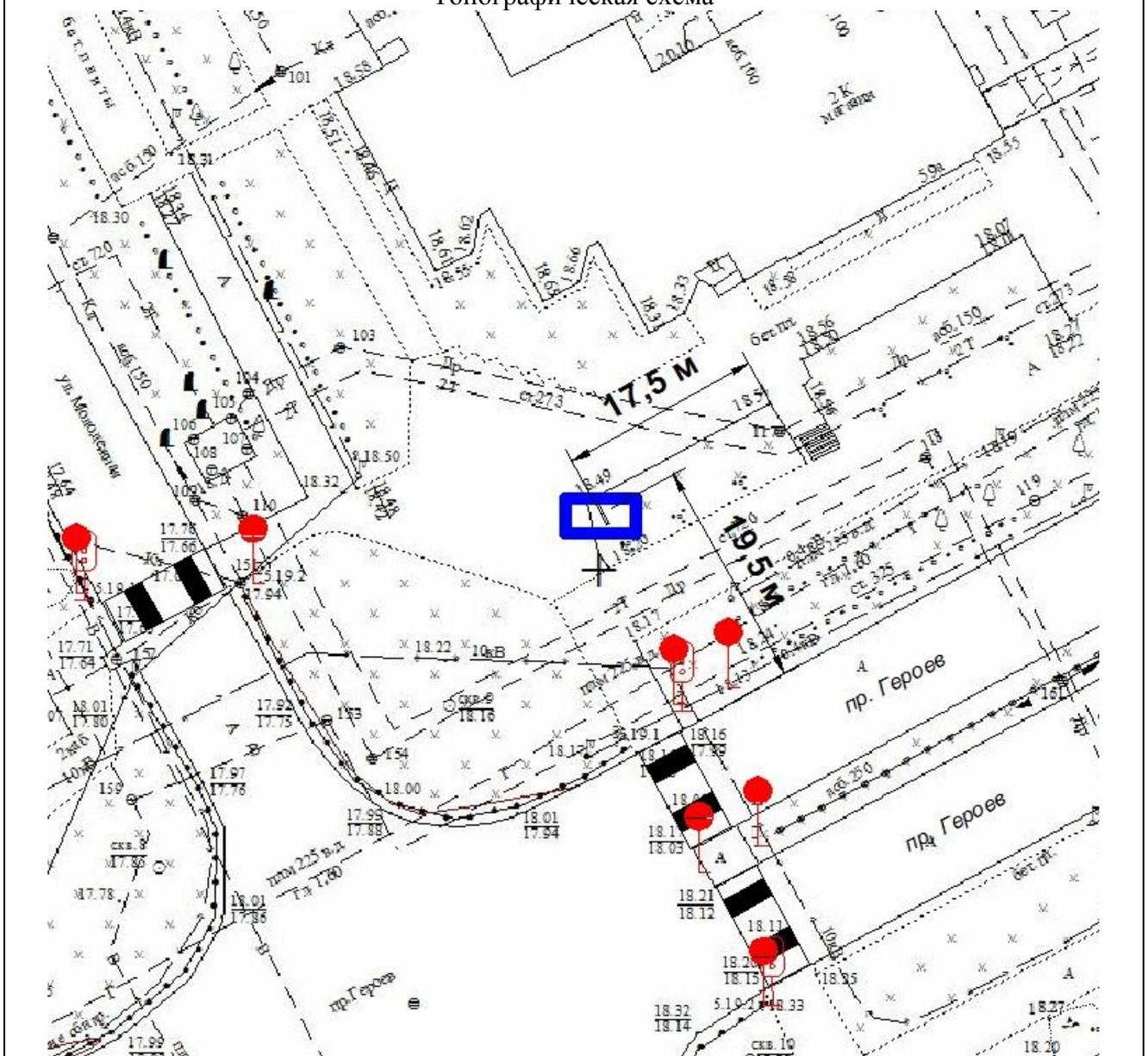
Адрес размещения рекламной конструкции:  
г. Сосновый Бор, пр. Героев у д.59а (в районе  
ТЦ «Иртыш»), слева



двусторонний сити-формат – 1,2x1,8 м  
 $S = 4,32 \text{ м}^2$

общая

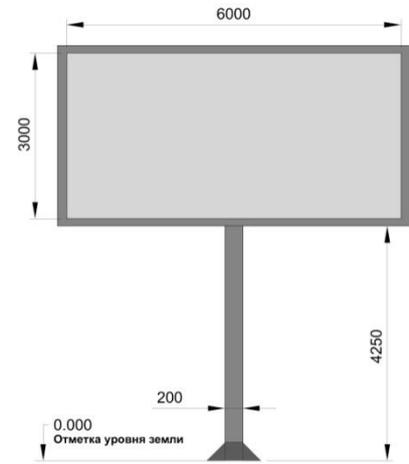
### Топографическая схема



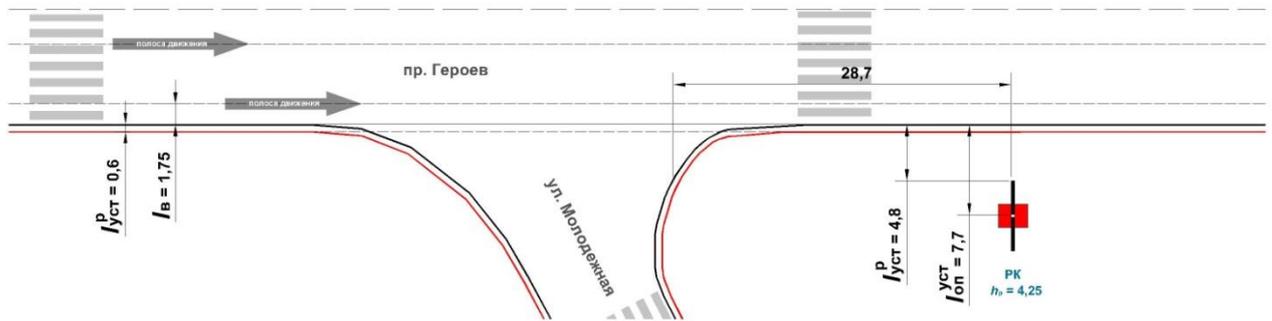


### № 36

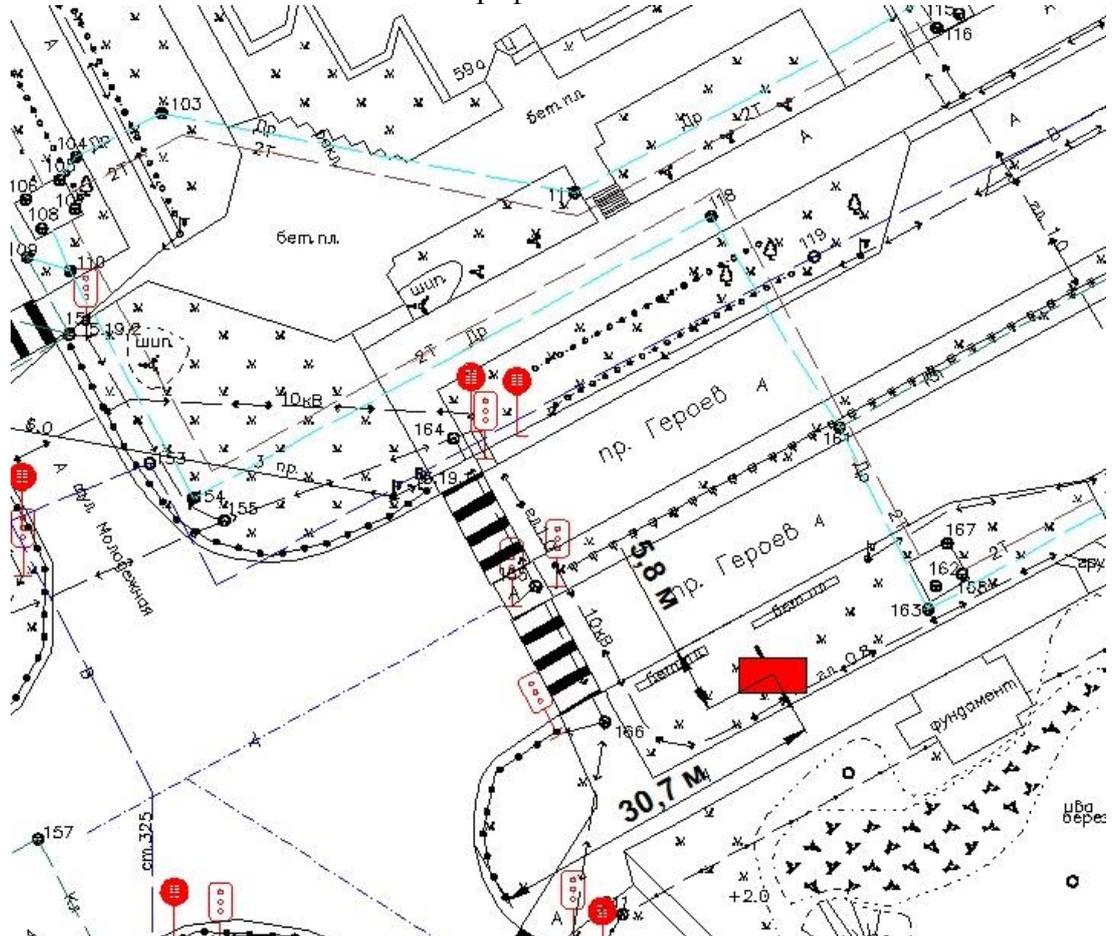
Адрес размещения рекламной конструкции:  
г. Сосновый Бор, пересечение пр. Героев и  
ул. Молодежная напротив д.59А, справа



двусторонний «Т»-образный билборд – 3х6 м общая S  
= 36 м<sup>2</sup>

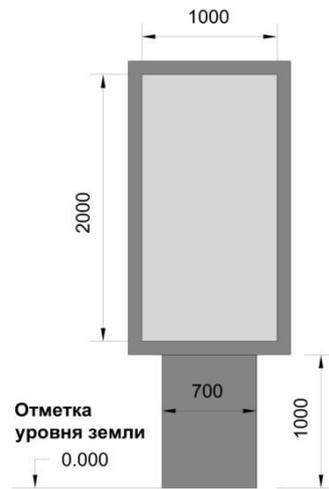


### Топографическая схема



### № 37

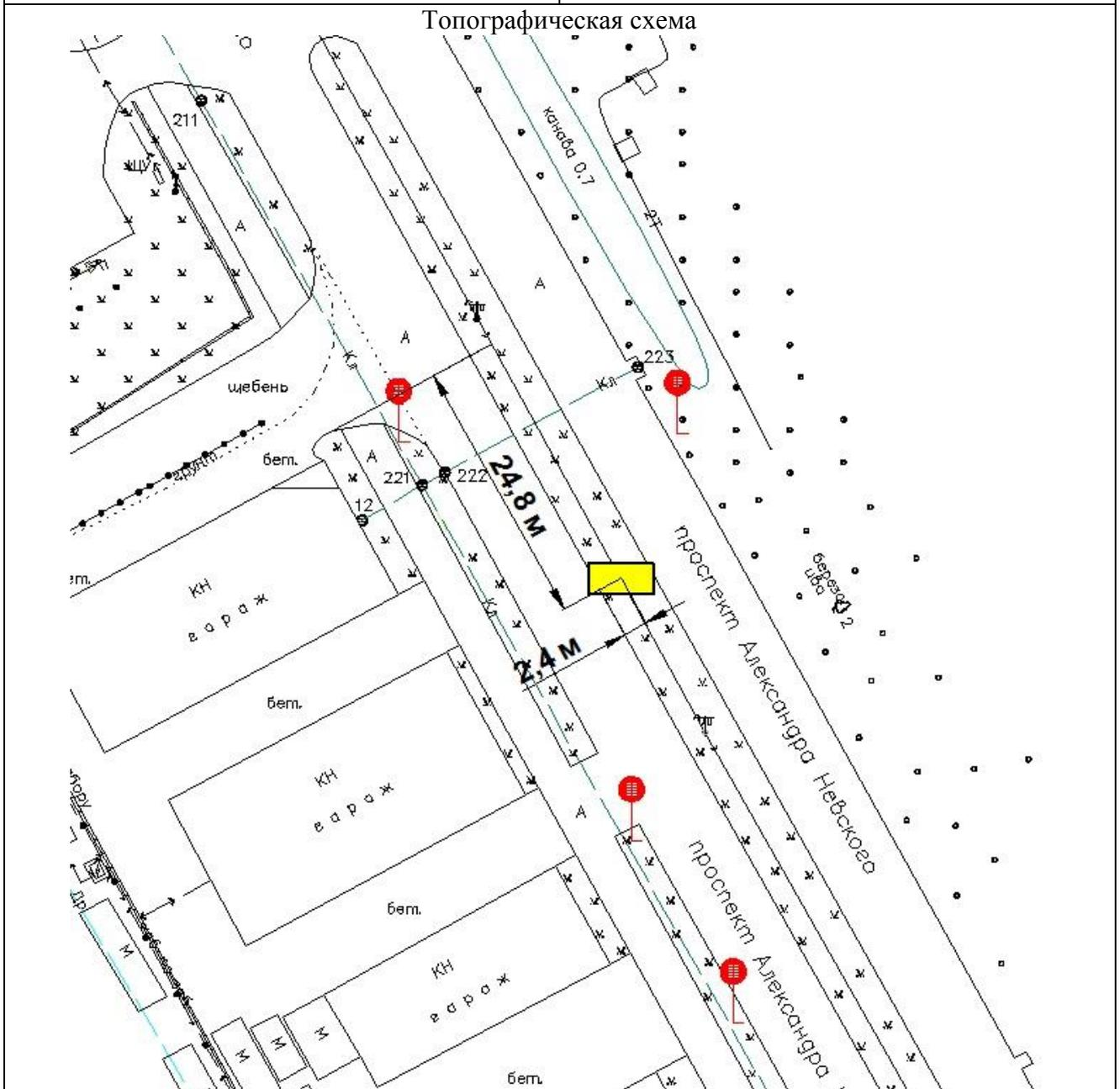
Адрес размещения рекламной конструкции:  
г. Сосновый Бор, у д.2Б по ул. Молодежная  
со стороны пр. Александра Невского  
(разделительная полоса напротив гаражей  
КАС «Победа»)



двусторонний сити-формат – 1x2 м  
4 м<sup>2</sup>

общая S =

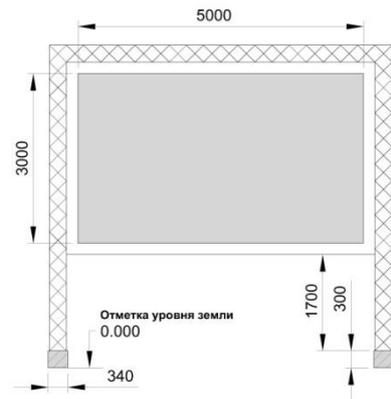
### Топографическая схема





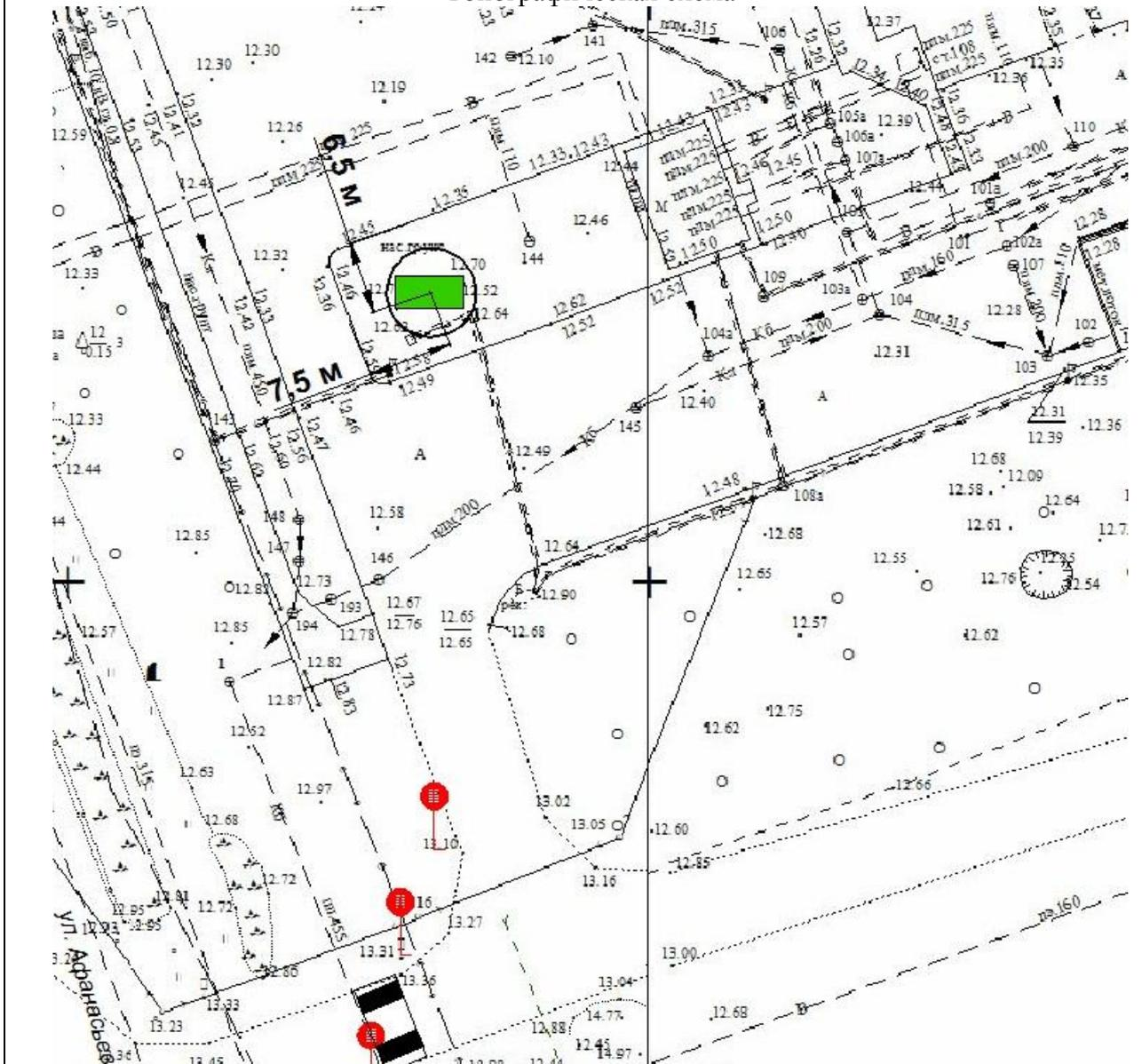
### № 38

Адрес размещения рекламной конструкции:  
г. Сосновый Бор, у д.2 по ул. Академика  
Александрова со стороны ул. Афанасьева (в  
районе гипермаркета «Лента»), справа



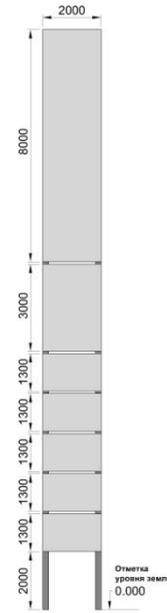
двусторонний «П»-образный щит – 3х5 м    общая S  
= 30 м<sup>2</sup>

### Топографическая схема



### № 39

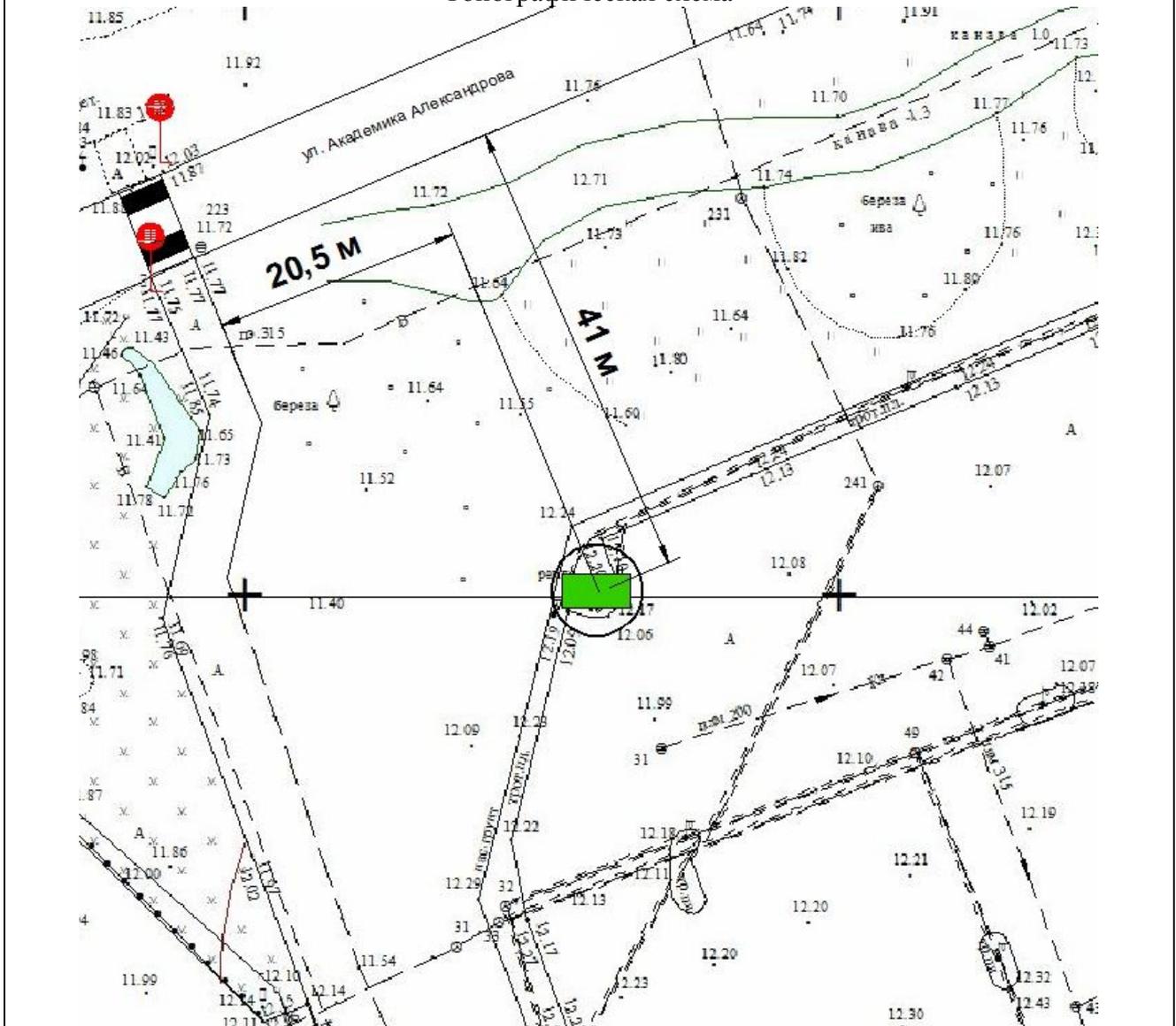
Адрес размещения рекламной конструкции:  
г. Сосновый Бор, пересечение ул. Афанасьева  
и ул. Академика Александрова у д.2  
(автомобильная парковка в районе  
гипермаркета «Лента»), справа



трехсторонняя стела – 17,5x2 м  
105 м<sup>2</sup>

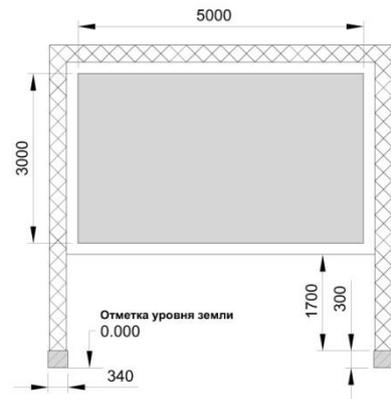
общая S =

### Топографическая схема



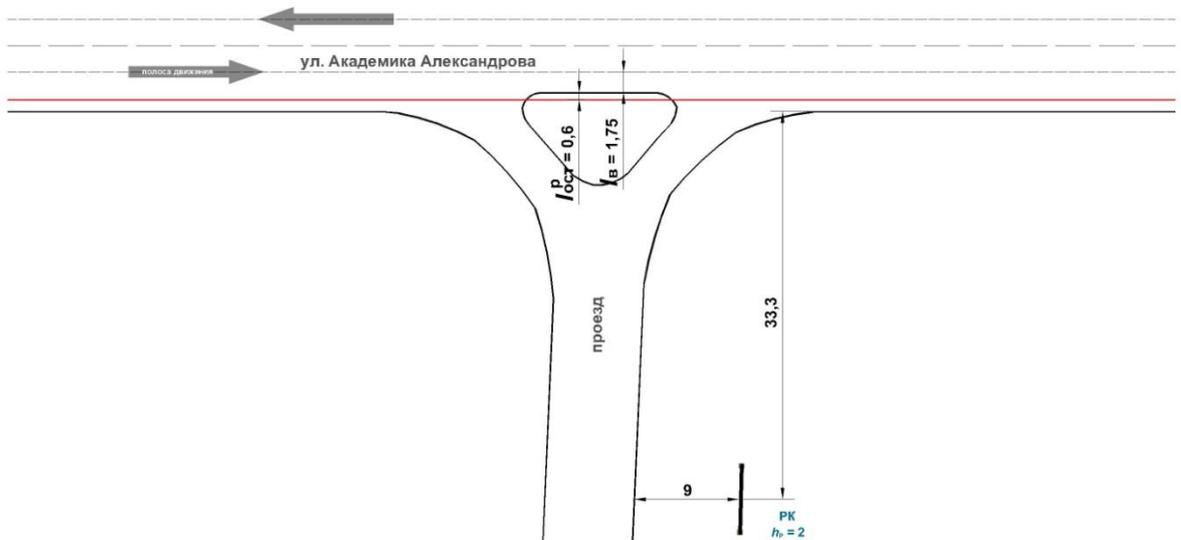
## № 40

Адрес размещения рекламной конструкции:  
г. Сосновый Бор, ул. Академика  
Александрова у д.2 (в районе гипермаркета  
«Лента»), справа

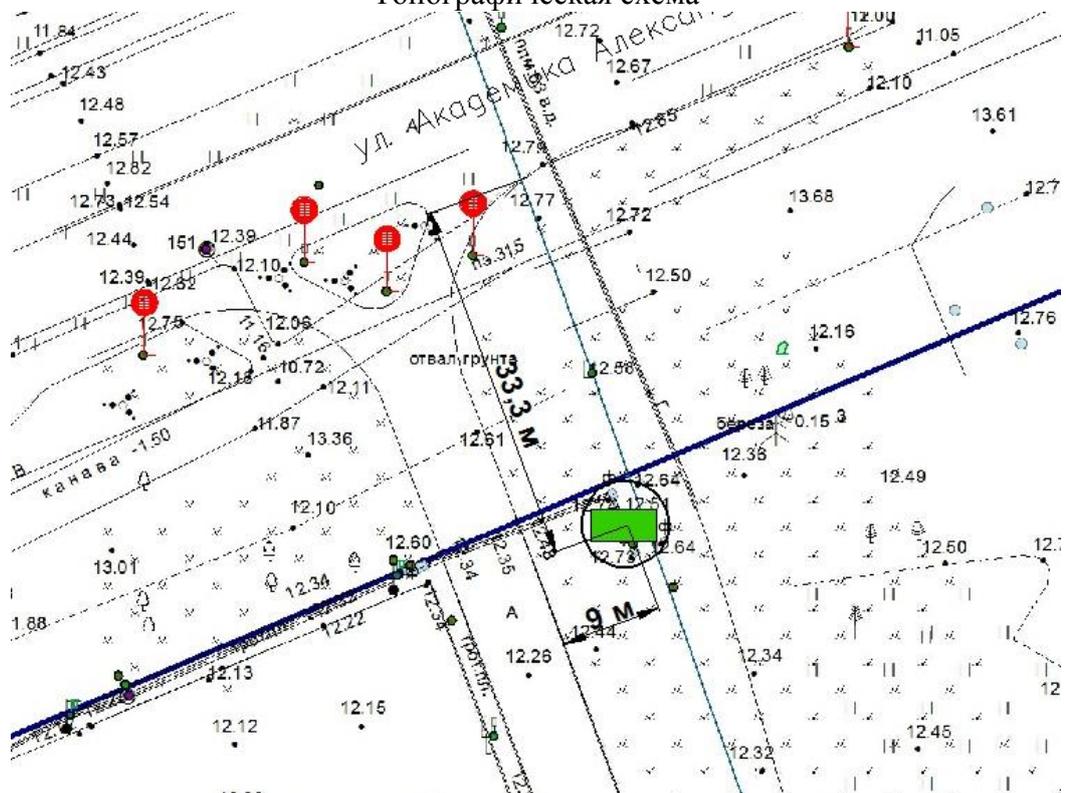


двусторонний «П»-образный щит – 3x5 м  
S = 30 м<sup>2</sup>

общая

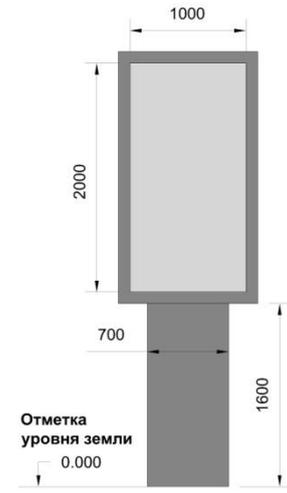


## Топографическая схема



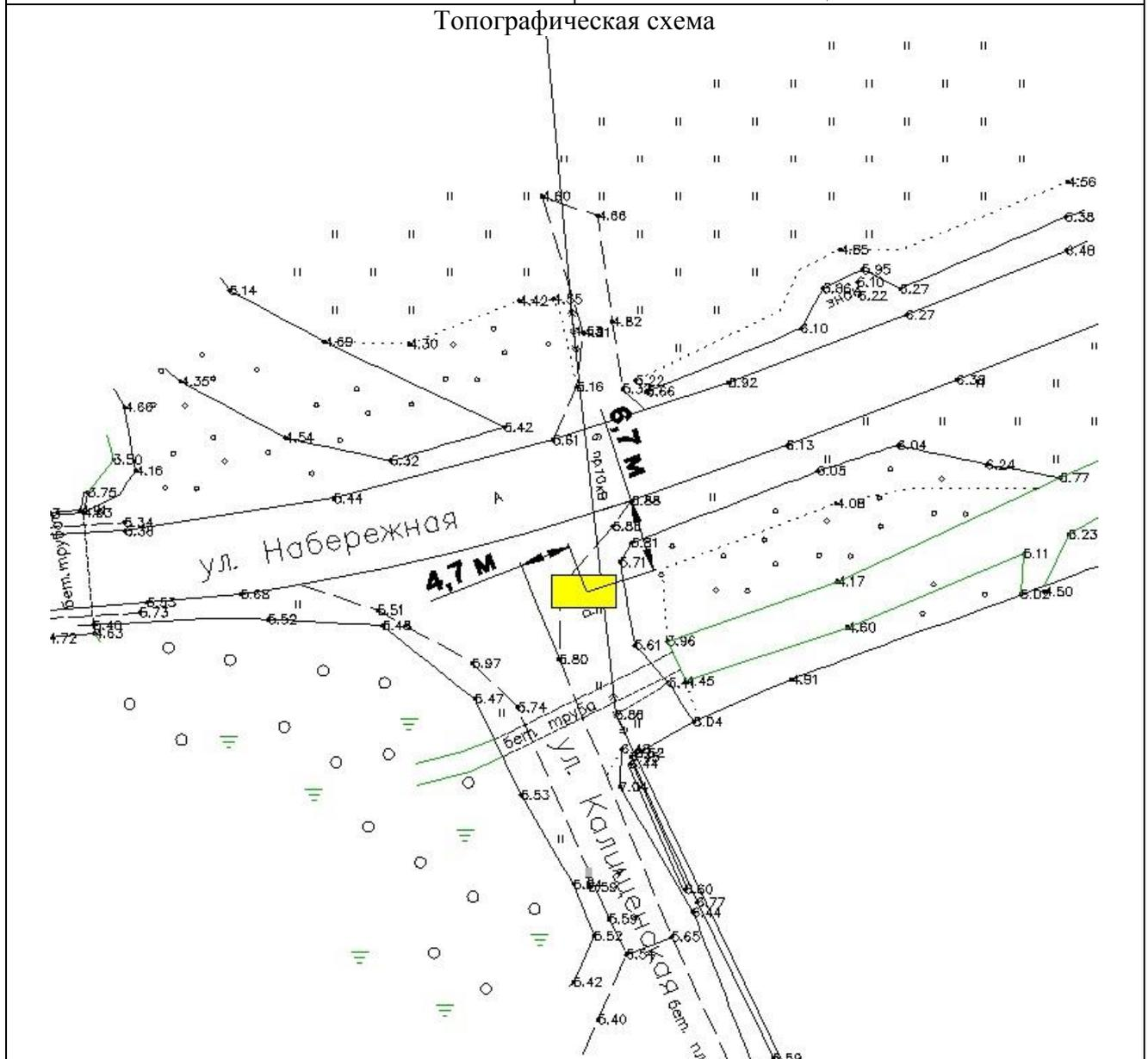
**№ 41**

Адрес размещения рекламной конструкции:  
г. Сосновый Бор, пересечение ул.  
Набережная и ул. Калищенская (в районе  
базы отдыха «Ялта»), справа



двусторонний сити-формат – 1х2 м  
общая S = 4 м<sup>2</sup>

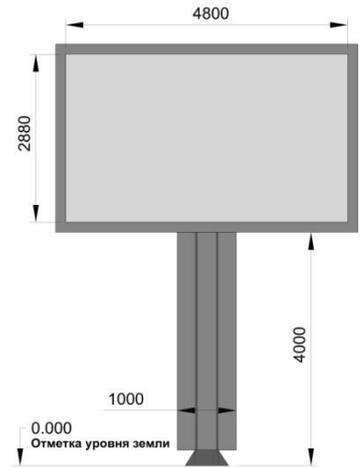
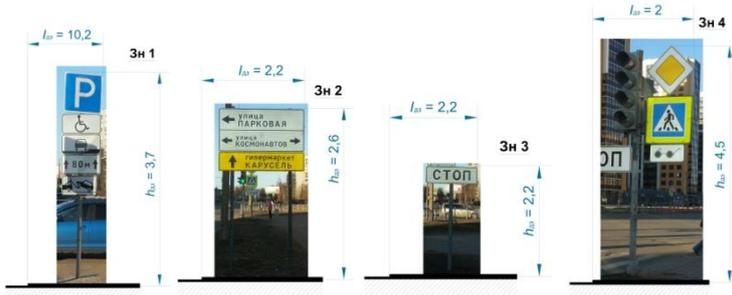
Топографическая схема



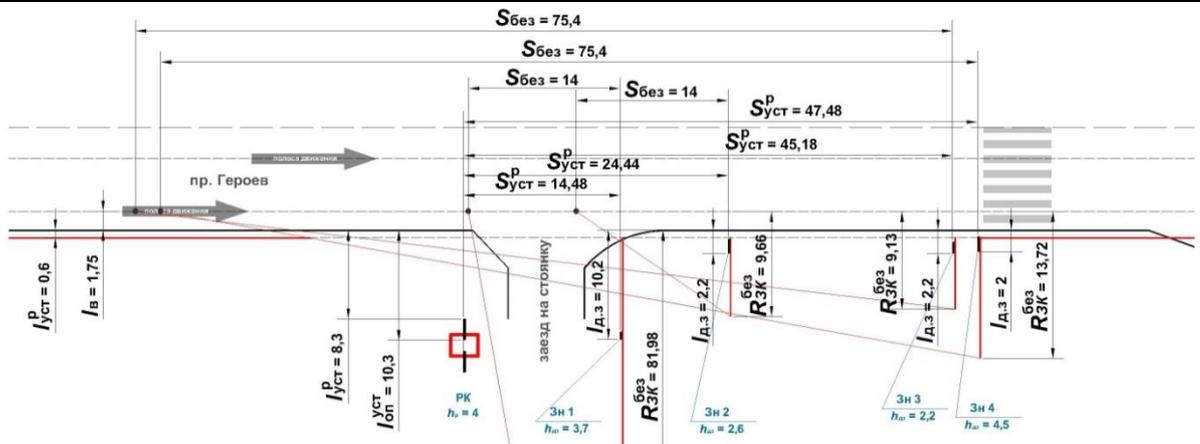


### № 43

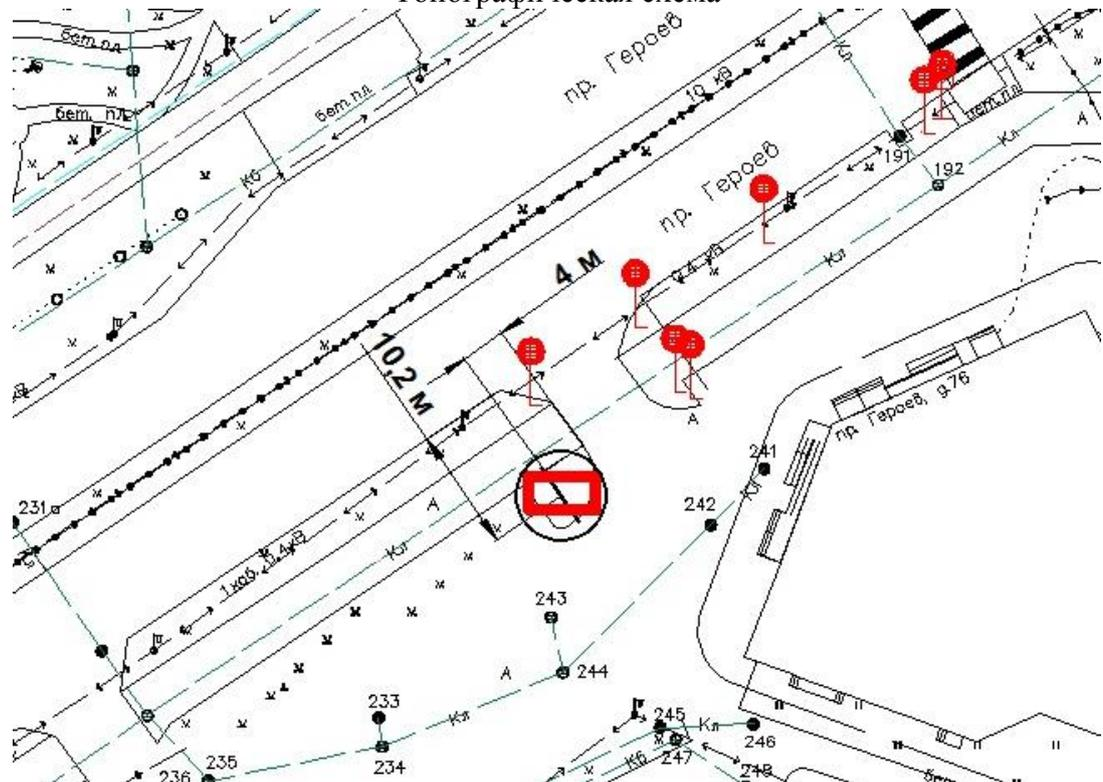
Адрес размещения рекламной конструкции: г. Сосновый Бор, пр. Героев у д.76 (в районе ТЦ «КРЫМ»), пешеходная зона, справа



двусторонний «Т»-образный билборд с электронным табло – 2,88х4,8 м общая  $S = 27,65 \text{ м}^2$



### Топографическая схема



**ПЕРЕЧЕНЬ**  
адресов установки и эксплуатации рекламных конструкций

N п/п	Место размещения рекламной конструкции					Площадь информа- ционных полей	Вид рекламной конструкции	Тип рекламной конструкции	Технические характеристики
	номер рекламной конструкции в альбоме схемы размещения	населенный пункт	улица, магистраль	номер дома, километраж	сторона				
1	1	г. Сосновый Бор	проспект Героев	№ 48	справа	36 м <sup>2</sup>	билборд 3х6 м	отдельно стоящий	двусторонний
2	2	г. Сосновый Бор	проспект Героев	№ 49а	слева	59,52 м <sup>2</sup>	щит 2,4х12,4 м	отдельно стоящий	двусторонний
3	3	г. Сосновый Бор	пересечение ул. Космонавтов и ул. Солнечная (в районе ТРК «Галактика»)	№ 12 по ул. Солнечная	слева	36 м <sup>2</sup>	билборд с электронным табло 3х6 м	отдельно стоящий	двусторонний
4	4	г. Сосновый Бор	пересечение ул. Солнечная и аллеи Ветеранов (в районе парка «Белые Пески»)			18 м <sup>2</sup>	билборд 3х6 м	отдельно стоящий	односторонний
5	5	г. Сосновый Бор	пересечение ул. Солнечная и аллеи Ветеранов			18 м <sup>2</sup>	билборд 3х6 м	отдельно стоящий	односторонний

6	6	г. Сосновый Бор	ул. Солнечная	напротив № 7	слева	36 м <sup>2</sup>	билборд 3х6 м	отдельно стоящий	двусторонний
7	7	г. Сосновый Бор	пересечение ул. Ленинградская, ул. Соколова и ул. Комсомольская (разделительны й остров на «кольце»)			36 м <sup>2</sup>	билборд 3х6 м	отдельно стоящий	двусторонний
8	8	г. Сосновый Бор	ул. Ленинградская	напротив № 30	слева	36 м <sup>2</sup>	билборд 3х6 м	отдельно стоящий	двусторонний
9	9	г. Сосновый Бор	проспект Героев	№ 37	слева	36 м <sup>2</sup>	билборд 3х6 м	отдельно стоящий	двусторонний
10	10	г. Сосновый Бор	пересечение ул. Солнечная и ул. Молодежная		справа	36 м <sup>2</sup>	билборд 3х6 м	отдельно стоящий	двусторонний
11	11	г. Сосновый Бор	пересечение ул. Солнечная и ул. Молодежная	№ 34 по ул. Солнечная	слева	36 м <sup>2</sup>	билборд 3х6 м	отдельно стоящий	двусторонний
12	12	г. Сосновый Бор	ул. Афанасьева (в районе гипермаркета «Лента»)	№ 2 по ул. Академика Александрова	справа	36 м <sup>2</sup>	билборд 3х6 м	отдельно стоящий	двусторонний
13	13	г. Сосновый Бор	ул. Молодежная	напротив № 1 и № 3	справа	19,98 м <sup>2</sup>	ситиборд 2,7х3,7 м	отдельно стоящий	двусторонний



14	14	г. Сосновый Бор	ул. Петра Великого (АЗС «Neste»)	напротив № 10	справа	19,98 м <sup>2</sup>	ситиборд 2,7х3,7 м	отдельно стоящий	двусторонний
15	15	г. Сосновый Бор	ул. Петра Великого	№ 11	справа	36 м <sup>2</sup>	билборд-птица 3х6 м	отдельно стоящий	двусторонний
16	16	г. Сосновый Бор	ул. Петра Великого	№ 11	справа	15 м <sup>2</sup>	щит 3х5 м	отдельно стоящий	односторонний
17	17	г. Сосновый Бор	ул. Петра Великого	№ 55 по ул. Солнечная	справа	4,32 м <sup>2</sup>	сити-формат 1,2х1,8 м	отдельно стоящий	двусторонний
18	18	г. Сосновый Бор	ул. Солнечная	№ 35а		4,32 м <sup>2</sup>	сити-формат 1,2х1,8 м	отдельно стоящий	двусторонний
19	19	г. Сосновый Бор	ул. Солнечная	№ 33а		4,32 м <sup>2</sup>	сити-формат 1,2х1,8 м	отдельно стоящий	двусторонний
20	20	г. Сосновый Бор	ул. Солнечная	№ 33а		4,32 м <sup>2</sup>	сити-формат 1,2х1,8 м	отдельно стоящий	двусторонний
21	21	г. Сосновый Бор	ул. Солнечная (у маг. «Дикси»)	№ 16		4,32 м <sup>2</sup>	сити-формат 1,2х1,8 м	отдельно стоящий	двусторонний
22	22	г. Сосновый Бор	пересечение ул. Космонавтов и ул. Солнечная (в районе ТРК «Галактика»)	№ 12 по ул. Солнечная пешеходная зона	справа	4,32 м <sup>2</sup>	сити-формат 1,2х1,8 м	отдельно стоящий	двусторонний
23	23	г. Сосновый Бор	ул. Парковая	№ 13	справа	4,32 м <sup>2</sup>	сити-формат 1,2х1,8 м	отдельно стоящий	двусторонний

24	24	г. Сосновый Бор	ул. Космонавтов (в районе ТЦ «Мега»)	№ 12 по ул. Парковая	справа	4,32 м <sup>2</sup>	сити-формат 1,2х1,8 м	отдельно стоящий	двусторонний
25	25	г. Сосновый Бор	ул. Красных Фортов (вход в гипермаркет «Карусель», слева),	№ 26 пешеходная зона		4,32 м <sup>2</sup>	сити-формат 1,2х1,8 м	отдельно стоящий	двусторонний
26	26	г. Сосновый Бор	ул. Красных Фортов (вход в гипермаркет «Карусель», слева)	№ 26 пешеходная зона		4,32 м <sup>2</sup>	сити-формат 1,2х1,8 м	отдельно стоящий	двусторонний
27	27	г. Сосновый Бор	ул. Красных Фортов (вход в гипермаркет «Карусель», справа)	№ 26 пешеходная зона		4,32 м <sup>2</sup>	сити-формат 1,2х1,8 м	отдельно стоящий	двусторонний
28	28	г. Сосновый Бор	ул. Красных Фортов (вход в гипермаркет «Карусель», справа)	№ 26 пешеходная зона		4,32 м <sup>2</sup>	сити-формат 1,2х1,8 м	отдельно стоящий	двусторонний
29	29	г. Сосновый Бор	ул. Красных Фортов (автомобильная парковка в районе)	№ 26	слева	36 м <sup>2</sup>	билборд 3х6 м	отдельно стоящий	двусторонний

			гипермаркета «Карусель»)						
30	30	г. Сосновый Бор	ул. Красных Фортов (автомобильная парковка в районе гипермаркета «Карусель»)	№ 26	слева	36 м <sup>2</sup>	билборд 3х6 м	отдельно стоящий	двусторонний
31	31	г. Сосновый Бор	ул. Красных Фортов	№ 37а		4,32 м <sup>2</sup>	сити-формат 1,2х1,8 м	отдельно стоящий	двусторонний
32	32	г. Сосновый Бор	ул. Красных Фортов	№ 22	слева	4,32 м <sup>2</sup>	сити-формат 1,2х1,8 м	отдельно стоящий	двусторонний
33	33	г. Сосновый Бор	проспект Героев	№ 35	справа	4,32 м <sup>2</sup>	сити-формат 1,2х1,8 м	отдельно стоящий	двусторонний
34	34	г. Сосновый Бор	пр. Героев (в районе ТЦ «Иртыш»)	№ 59а	слева	4,32 м <sup>2</sup>	сити-формат 1,2х1,8 м	отдельно стоящий	двусторонний
35	35	г. Сосновый Бор	пр. Героев (в районе ТЦ «Иртыш»)	№ 59а	слева	4,32 м <sup>2</sup>	сити-формат 1,2х1,8 м	отдельно стоящий	двусторонний
36	36	г. Сосновый Бор	пересечение проспекта Героев и ул. Молодежная	напротив № 59А по пр. Героев	справа	36 м <sup>2</sup>	билборд 3х6 м	отдельно стоящий	двусторонний

37	37	г. Сосновый Бор	проспекта Александра Невского (разделительная полоса напротив гаражей КАС «Победа»)	№ 2Б по ул. Молодежная		4 м <sup>2</sup>	сити-формат 1x2 м	отдельно стоящий	двусторонний
38	38	г. Сосновый Бор	ул. Афанасьева (в районе гипермаркета «Лента»)	№ 2 по ул. Академика Александрова	справа	30 м <sup>2</sup>	щит 3x5 м	отдельно стоящий	двусторонний
39	39	г. Сосновый Бор	пересечение ул. Афанасьева и ул. Академика Александрова (автомобильная парковка в районе гипермаркета «Лента»)	№ 2 по ул. Академика Александрова	справа	105 м <sup>2</sup>	стела 17,5x2 м	отдельно стоящая	трехсторонняя
40	40	г. Сосновый Бор	ул. Академика Александрова (в районе гипермаркета «Лента»)	№ 2	справа	30 м <sup>2</sup>	щит 3x5 м	отдельно стоящий	двусторонний
41	41	г. Сосновый Бор	пересечение ул. Набережная и ул. Калищенская (в		справа	4 м <sup>2</sup>	сити-формат 1x2 м	отдельно стоящий	двусторонний

			районе базы отдыха «Ялта»)						
42	42	г. Сосновый Бор	Копорское шоссе (в районе УПП)	напротив № 56	справа	36 м <sup>2</sup>	билборд 3х6 м	отдельно стоящий	двусторонний
43	43	г. Сосновый Бор	пр. Героев (в районе ТЦ «КРЫМ»)	№ 76 пешеходная зона	справа	27,65 м <sup>2</sup>	билборд с электронным табло 2,88х4,8 м	отдельно стоящий	двусторонний

## ФОТОМАТЕРИАЛЫ



№ 1  
справа

г. Сосновый Бор, пр. Героев у д.48,



№ 2  
слева

г. Сосновый Бор, пр. Героев у д.49а,



№ 3  
Космонавтов и  
«Галактика»)

г. Сосновый Бор, пересечение ул.  
ул. Солнечная у д.12, слева (в районе ТРК





№ 4  
Солнечная и  
Пески»)

г. Сосновый Бор, пересечение ул.  
аллеи Ветеранов (в районе парка «Белые




№ 5  
Ветеранов

г. Сосновый Бор, пересечение ул. Солнечная и аллеи



№ 6  
слева

г. Сосновый Бор, ул. Солнечная, напротив д.7,



№ 7  
Соколова и  
«кольце»)

г. Сосновый Бор, пересечение ул. Ленинградская, ул.  
ул. Комсомольская (разделительный остров на



№ 8  
д.30, слева

г. Сосновый Бор, ул. Ленинградская, напротив



№ 9  
слева

г. Сосновый Бор, пр. Героев у д.37,



№ 10  
справа

г. Сосновый Бор, пересечение ул. Солнечная и ул. Молодежная,



№ 11  
Солнечная и  
слева

г. Сосновый Бор, пересечение ул.  
ул. Молодежная у д.34 по ул. Солнечная,





№ 12  
Александрова  
справа

г. Сосновый Бор, у д.2 по ул. Академика  
со стороны ул. Афанасьева (в районе гипермаркета «Лента»),



№ 13  
справа

г. Сосновый Бор, ул. Молодежная напротив д.1 и д.3,



№ 14  
д.10  
справа

г. Сосновый Бор, ул. Петра Великого, напротив  
(АЗС «Neste»),



№ 15  
справа

г. Сосновый Бор, ул. Петра Великого у д.11,



№ 16  
справа

г. Сосновый Бор, ул. Петра Великого у д.11,



№ 17  
Солнечная  
справа

г. Сосновый Бор, у д.55 по ул.  
со стороны ул. Петра Великого,



№ 18  
д.35а

г. Сосновый Бор, ул. Солнечная у



№ 19  
д.33а

г. Сосновый Бор, ул. Солнечная у






№ 20  
д.33а

г. Сосновый Бор, ул. Солнечная у



№ 21  
«Дикси»)

г. Сосновый Бор, ул. Солнечная у д.16 (у маг.



№ 22  
Солнечная  
справа

г. Сосновый Бор, пересечение ул. Космонавтов и ул.  
у д.12 (в районе ТРК «Галактика»), пешеходная зона,



№ 23  
справа

г. Сосновый Бор, ул. Парковая у д.13,



№ 24  
Космонавтов

г. Сосновый Бор, у д.12 по ул. Парковая со стороны ул.

(в районе ТЦ «Мега»),

справа



№ 25  
д.26  
зона

г. Сосновый Бор, ул. Красных Фортов у  
(вход в гипермаркет «Карусель», слева), пешеходная



№ 26  
д.26  
зона

г. Сосновый Бор, ул. Красных Фортов у  
(вход в гипермаркет «Карусель», слева), пешеходная



№ 27  
д.26  
зона


г. Сосновый Бор, ул. Красных Фортов у  
(вход в гипермаркет «Карусель», справа), пешеходная





№ 28  
д.26  
зона

г. Сосновый Бор, ул. Красных Фортов у  
(вход в гипермаркет «Карусель», справа), пешеходная



№ 29  
д.26  
слева

г. Сосновый Бор, ул. Красных Фортов у  
(автомобильная парковка в районе гипермаркета «Карусель»),



№ 30  
д.26  
слева

г. Сосновый Бор, ул. Красных Фортов у  
(автомобильная парковка в районе гипермаркета «Карусель»),



№ 31  
д.37а

г. Сосновый Бор, ул. Красных Фортов у



№ 32  
слева

г. Сосновый Бор, ул. Красных Фортиов у д.22,



№ 33  
справа

г. Сосновый Бор, пр. Героев у д.35,



№ 34  
слева

г. Сосновый Бор, пр. Героев у д.59а (в районе ТЦ «Иртыш»),



№ 35  
слева

г. Сосновый Бор, пр. Героев у д.59а (в районе ТЦ «Иртыш»),





№ 36  
Героев и  
справа

г. Сосновый Бор, пересечение пр.  
ул. Молодежная напротив д.15,



№ 37 г. Сосновый Бор, у д.2Б по ул. Молодежная со стороны пр. Александра Невского

(разделительная полоса напротив гаражей КАС

«Победа»)



№ 38  
Александрова  
справа

г. Сосновый Бор, у д.2 по ул. Академика  
со стороны ул. Афанасьева (в районе гипермаркета «Лента»),



№ 39  
Афанасьева и  
парковка  
справа

г. Сосновый Бор, пересечение ул.  
ул. Академика Александра у д.2 (автомобильная  
в районе гипермаркета «Лента»),



№ 40  
Александрова у д.2  
справа

г. Сосновый Бор, ул. Академика  
(в районе гипермаркета «Лента»),



№ 41  
Калищенская  
справа

г. Сосновый Бор, пересечение ул. Набережная и ул.

(в районе базы отдыха «Ялта»),



№ 42  
справа

г. Сосновый Бор, Копорское шоссе, напротив д.56 (в районе УПП),



№ 43  
«КРЫМ»),  
справа

г. Сосновый Бор, пр. Героев у д.76 (в районе ТЦ

пешеходная зона,